



ПРИКАЗ

05.08.2019

г. Казань

БОЕРЫК

№ 76-П

Об утверждении границ
территорий объектов
культурного наследия местного
(муниципального) значения,
расположенных в г.Казани



В соответствии с Федеральным законом от 25 июня 2002 года № 73-ФЗ «Об объектах культурного наследия (памятниках истории и культуры) народов Российской Федерации», Законом Республики Татарстан от 1 апреля 2005 года № 60-ЗРТ «Об объектах культурного наследия в Республике Татарстан», в целях сохранения и государственной охраны объектов культурного наследия местного (муниципального) значения и их территорий, как объектов градостроительной деятельности особого регулирования, **приказываю:**

1. Утвердить границы территории объектов культурного наследия местного (муниципального) значения, расположенных на территории города Казани согласно приложению № 1 к настоящему приказу.

2. Утвердить режим использования территорий объектов культурного наследия местного (муниципального) значения, расположенных на территории города Казани согласно приложению № 2 к настоящему приказу.

3. Контроль за исполнением приказа оставляю за собой.

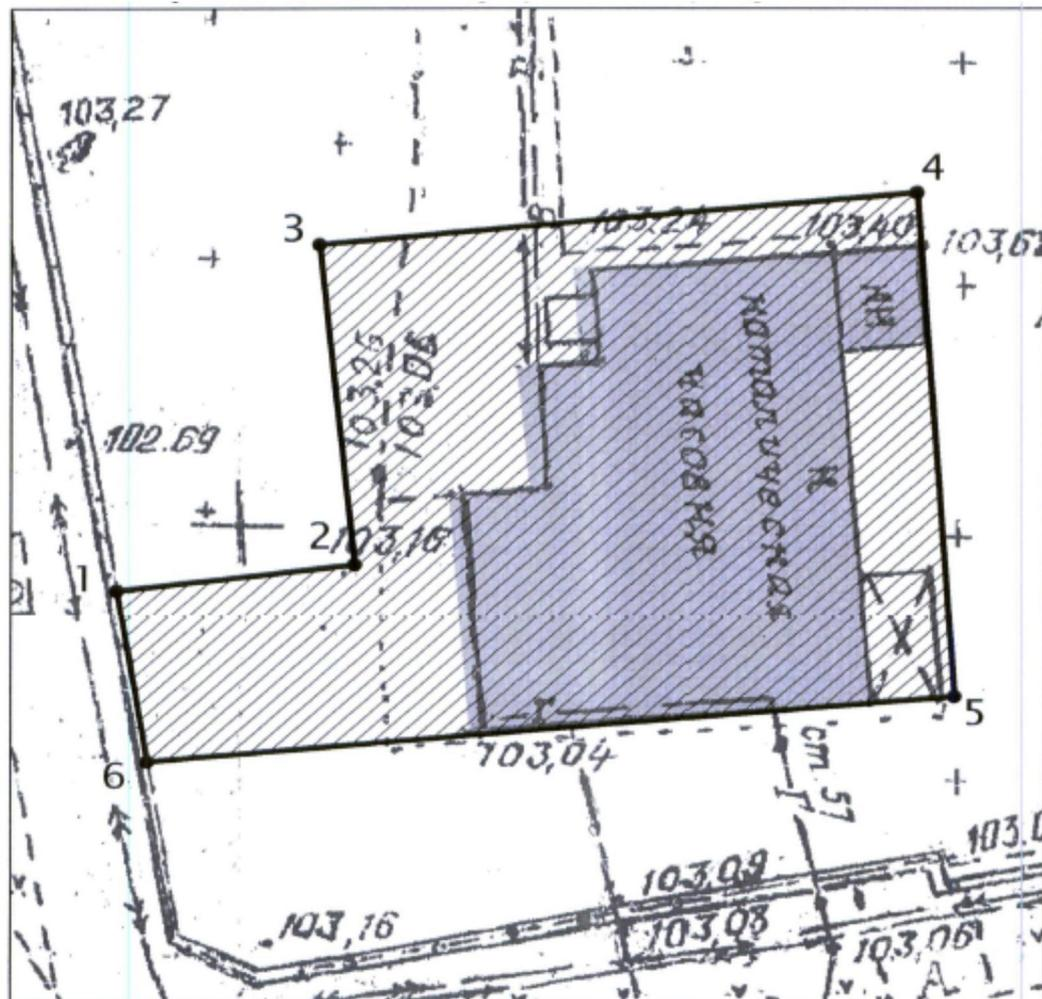
Председатель

И.Н. Гушин

ГРАНИЦЫ

территорий объектов культурного наследия местного (муниципального) значения,
расположенных на территории города Казани

- 1. Карта (схема) границ территории объекта культурного наследия местного (муниципального) значения «Часовня римско-католическая, конец XIX века», расположенного по адресу: г.Казань, Арское кладбище**



Условные обозначения:

 объект культурного наследия

 территория объекта культурного наследия

Картографическое описание границ территории объекта культурного наследия местного (муниципального) значения «Часовня римско-католическая, конец XIX века», расположенного по адресу: г.Казань, Арское кладбище

Граница территории объекта культурного наследия местного (муниципального) значения проходит следующим образом:

юго-западная часть: по внутриквартальной границе земельного участка (поворотные точки 6-1-2-3);

северная-западная часть: по внутриквартальной границе земельного участка (поворотные точки 3-4);

северо-восточная часть: по внутриквартальной границе земельного участка (поворотные точки 4-5).

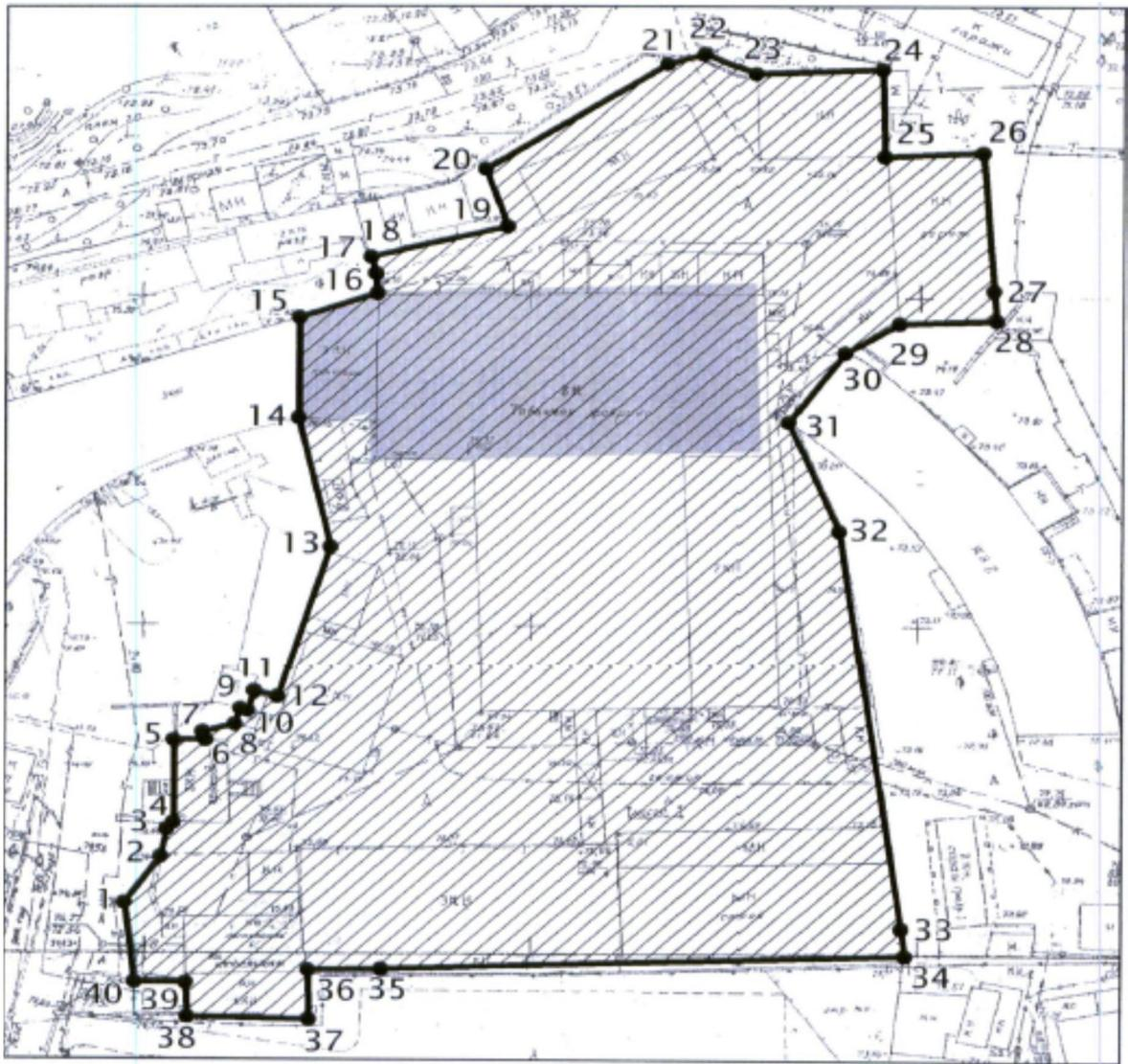
юго-восточная часть: по внутриквартальной границе земельного участка (поворотные точки 6-5).

Таблица поворотных точек

границ территории объекта культурного наследия местного (муниципального) значения «Часовня римско-католическая, конец XIX века», расположенного по адресу: г.Казань, Арское кладбище

Координаты точки в местной системе координат (МСК-16)			Координаты точки во Всемирной геодезической системе координат 1984 года (WGS-84)	
№	X	Y	северная широта В	восточная долгота L
1.	476165,52	1307788,86	55° 47' 34.00"	49° 09' 21.10"
2.	476168,63	1307797,39	55° 47' 34.10"	49° 09' 21.59"
3.	476181,92	1307795,98	55° 47' 34.53"	49° 09' 21.51"
4.	476183,82	1307817,23	55° 47' 34.59"	49° 09' 22.73"
5.	476177,63	1307818,29	55° 47' 34.39"	49° 09' 22.79"
6.	476177,32	1307814,98	55° 47' 34.38"	49° 09' 22.60"
7.	476168,35	1307816,21	55° 47' 34.09"	49° 09' 22.67"
8.	476168,36	1307818,13	55° 47' 34.09"	49° 09' 22.78"
9.	476163,10	1307818,49	55° 47' 33.92"	49° 09' 22.80"
10.	476160,27	1307789,92	55° 47' 33.83"	49° 09' 21.16"

2. **Карта (схема) границ территории объекта культурного наследия местного (муниципального) значения «Церковь Николая Тульского, 1806-1816 гг., архитекторы М.Я.Шелковников, В.И.Бажанов», расположенного по адресу: г.Казань, ул.Большая Красная, д.3**



Условные обозначения:

-  объект культурного наследия
-  территория объекта культурного наследия

Топографический план объекта культурного наследия

Картографическое описание границ территории объекта культурного наследия местного (муниципального) значения «Церковь Николая Тульского, 1806-1816 гг., архитекторы М.Я.Шелковников, В.И.Бажанов», расположенного по адресу: г.Казань, ул.Большая Красная, д.3

Граница территории объекта культурного наследия местного (муниципального) значения проходит следующим образом:

юго-западная часть: по внутриквартальной границе земельного участка (поворотные точки 34-35-36-37-38-39-40);

северная-западная часть: по внутриквартальной границе земельного участка (поворотные точки 40-1-2-3-4-5-6-7-8-9-10-11-12-13-14-15);

северо-восточная часть: по внутриквартальной границе земельного участка (поворотные точки 15-16-17-18-19-20-21-22-23-24-25-26).

юго-восточная часть: по внутриквартальной границе земельного участка (поворотные точки 34-33-32-31-30-29-28-27-26).

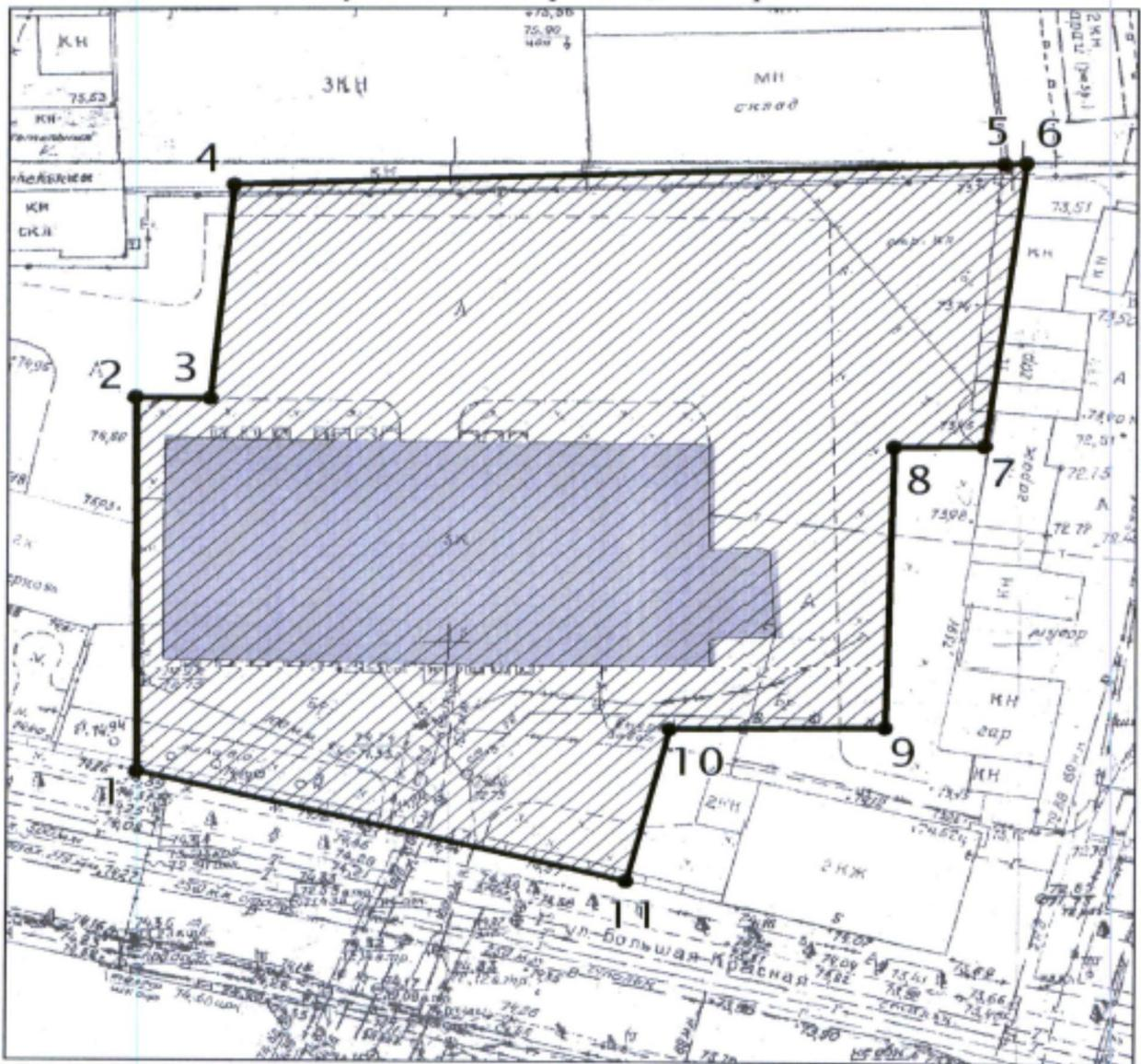
Таблица поворотных точек

границ территории объекта культурного наследия местного (муниципального) значения «Церковь Николая Тульского, 1806-1816 гг., архитекторы М.Я.Шелковников, В.И.Бажанов», расположенного по адресу: г.Казань, ул.Большая Красная, д.3

Координаты точки в местной системе координат (МСК-16)			Координаты точки во Всемирной геодезической системе координат 1984 года (WGS-84)	
№	X	Y	северная широта В	восточная долгота L
1.	476875,09	1305089,95	55° 47' 57.07"	49° 06' 46.25"
2.	476881,90	1305094,65	55° 47' 57.29"	49° 06' 46.52"
3.	476886,23	1305095,34	55° 47' 57.43"	49° 06' 46.56"
4.	476887,16	1305096,21	55° 47' 57.46"	49° 06' 46.61"
5.	476899,84	1305096,20	55° 47' 57.87"	49° 06' 46.61"
6.	476899,84	1305100,38	55° 47' 57.87"	49° 06' 46.85"
7.	476901,08	1305099,85	55° 47' 57.91"	49° 06' 46.82"
8.	476902,01	1305104,03	55° 47' 57.94"	49° 06' 47.06"
9.	476904,49	1305104,73	55° 47' 58.02"	49° 06' 47.10"
10.	476904,18	1305105,77	55° 47' 58.01"	49° 06' 47.16"
11.	476907,27	1305106,64	55° 47' 58.11"	49° 06' 47.21"

12.	476906,35	1305109,60	55° 47' 58.08"	49° 06' 47.38"
13.	476929,24	1305116,37	55° 47' 58.82"	49° 06' 47.77"
14.	476949,03	1305112,17	55° 47' 59.46"	49° 06' 47.53"
15.	476964,18	1305112,32	55° 47' 59.95"	49° 06' 47.54"
16.	476967,91	1305122,25	55° 48' 00.07"	49° 06' 48.11"
17.	476970,69	1305122,07	55° 48' 00.16"	49° 06' 48.10"
18.	476973,16	1305121,55	55° 48' 00.24"	49° 06' 48.07"
19.	476977,82	1305139,31	55° 48' 00.39"	49° 06' 49.09"
20.	476986,79	1305136,34	55° 48' 00.68"	49° 06' 48.92"
21.	477002,59	1305160,01	55° 48' 01.19"	49° 06' 50.28"
22.	477004,14	1305164,71	55° 48' 01.24"	49° 06' 50.55"
23.	477001,06	1305171,16	55° 48' 01.14"	49° 06' 50.92"
24.	477002,00	1305187,54	55° 48' 01.17"	49° 06' 51.86"
25.	476988,70	1305187,73	55° 48' 00.74"	49° 06' 51.87"
26.	476989,34	1305200,44	55° 48' 00.76"	49° 06' 52.60"
27.	476968,31	1305202,04	55° 48' 00.08"	49° 06' 52.69"
28.	476963,98	1305202,39	55° 47' 59.94"	49° 06' 52.71"
29.	476963,35	1305189,85	55° 47' 59.92"	49° 06' 51.99"
30.	476959,01	1305182,88	55° 47' 59.78"	49° 06' 51.59"
31.	476948,48	1305175,58	55° 47' 59.44"	49° 06' 51.17"
32.	476931,79	1305182,22	55° 47' 58.90"	49° 06' 51.55"
33.	476871,49	1305190,48	55° 47' 56.95"	49° 06' 52.02"
34.	476867,16	1305191,00	55° 47' 56.81"	49° 06' 52.05"
35.	476864,92	1305123,41	55° 47' 56.74"	49° 06' 48.17"
36.	476864,91	1305113,83	55° 47' 56.74"	49° 06' 47.62"
37.	476857,18	1305114,01	55° 47' 56.49"	49° 06' 47.63"
38.	476857,78	1305098,16	55° 47' 56.51"	49° 06' 46.72"
39.	476862,73	1305097,98	55° 47' 56.67"	49° 06' 46.71"
40.	476863,03	1305091,19	55° 47' 56.68"	49° 06' 46.32"

3. Карта (схема) границ территории объекта культурного наследия местного (муниципального) значения «Церковь Крестовоздвиженская, 1865-1877 г., архитектор П.В.Тихомирнов», расположенного по адресу: г.Казань, ул.Большая Красная, д.5.



Условные обозначения:

 объект культурного наследия

 территория объекта культурного наследия

Топографический план объекта культурного наследия

Картографическое описание границ территории объекта культурного наследия местного (муниципального) значения «Церковь Крестовоздвиженская, 1865-1877 г., архитектор П.В.Тихомирнов», расположенного по адресу: г.Казань, ул.Большая Красная, д.5.

Граница территории объекта культурного наследия местного (муниципального) значения проходит следующим образом:

юго-западная часть: по внутриквартальной границе земельного участка (поворотные точки 1-11);

северная-западная часть: по внутриквартальной границе земельного участка (поворотные точки 1-2-3-4);

северо-восточная часть: по внутриквартальной границе земельного участка (поворотные точки 4-5-6).

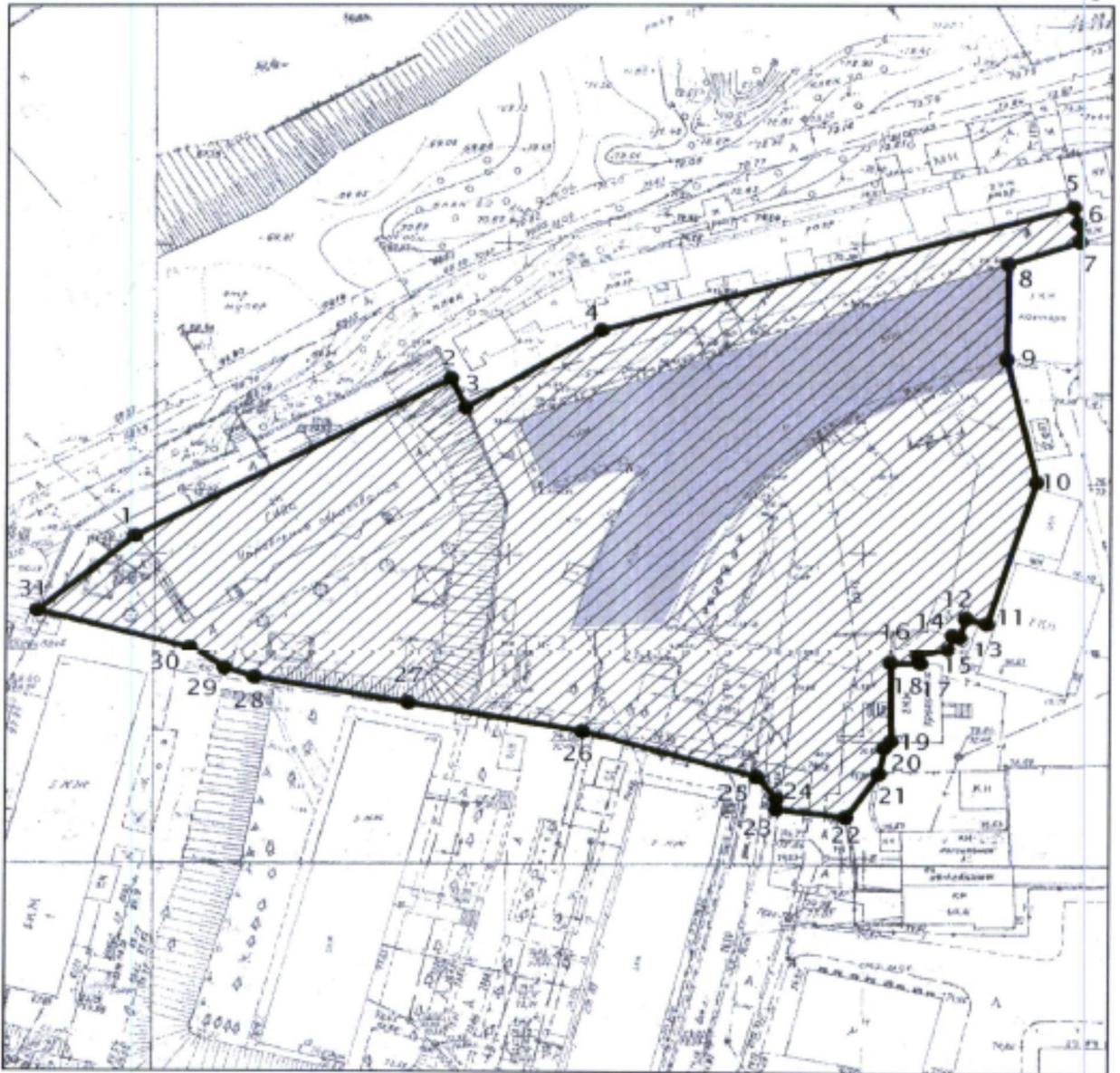
юго-восточная часть: по внутриквартальной границе земельного участка (поворотные точки 11-10-9-8-7-6).

Таблица поворотных точек

границ территории объекта культурного наследия местного (муниципального) значения «Церковь Крестовоздвиженская, 1865-1877 г., архитектор П.В.Тихомирнов», расположенного по адресу: г.Казань, ул.Большая Красная, д.5, литер А

Координаты точки в местной системе координат (МСК-16)			Координаты точки во Всемирной геодезической системе координат 1984 года (WGS-84)	
№	X	Y	северная широта В	восточная долгота L
1.	476800,89	1305114,95	55° 47' 54.67"	49° 06' 47.68"
2.	476842,64	1305114,73	55° 47' 56.02"	49° 06' 47.67"
3.	476842,65	1305121,17	55° 47' 56.02"	49° 06' 48.04"
4.	476864,92	1305123,41	55° 47' 56.74"	49° 06' 48.17"
5.	476867,16	1305191,00	55° 47' 56.81"	49° 06' 52.05"
6.	476867,48	1305192,92	55° 47' 56.82"	49° 06' 52.16"
7.	476837,78	1305189,30	55° 47' 55.86"	49° 06' 51.95"
8.	476837,77	1305181,46	55° 47' 55.86"	49° 06' 51.50"
9.	476808,39	1305180,79	55° 47' 54.91"	49° 06' 51.46"
10.	476808,06	1305162,15	55° 47' 54.90"	49° 06' 50.39"
11.	476792,28	1305158,16	55° 47' 54.39"	49° 06' 50.16"

4. **Карта (схема) границ территории объекта культурного наследия местного (муниципального) значения «Здание настоятельского корпуса, 1810-1832 г., архитекторы А.К.Шмидт, М.Я.Шелковников», расположенного по адресу: г.Казань, ул.Япеева, д.11/12, литер 1.**



Условные обозначения:

-  объект культурного наследия
-  территория объекта культурного наследия

Топографический план объекта культурного наследия

Картографическое описание границ территории объекта культурного наследия местного (муниципального) значения «Здание настоятельского корпуса, 1810-1832 г., архитекторы А.К.Шмидт, М.Я.Шелковников», расположенного по адресу: г.Казань, ул.Япеева, д.11/12, литер 1

Граница территории объекта культурного наследия местного (муниципального) значения проходит следующим образом:

юго-западная часть: по внутриквартальной границе земельного участка (поворотные точки 31-30-29-28-26-25-24-23-22);

северная-западная часть: по внутриквартальной границе земельного участка (поворотные точки 5-4-3-2-1-31);

северо-восточная часть: по внутриквартальной границе земельного участка (поворотные точки 11-10-9-8-7-6-5).

юго-восточная часть: по внутриквартальной границе земельного участка (поворотные точки 22-21-20-19-18-17-16-15-14-13-12-11).

Таблица поворотных точек

границ территории объекта культурного наследия местного (муниципального) значения «Здание настоятельского корпуса, 1810-1832 г., архитекторы А.К.Шмидт, М.Я.Шелковников», расположенного по адресу: г.Казань, ул.Япеева, д.11/12, литер 1

Координаты точки в местной системе координат (МСК-16)			Координаты точки во Всемирной геодезической системе координат 1984 года (WGS-84)	
№	X	Y	северная широта B	восточная долгота L
1.	476920,13	1304989,73	55° 47' 58.53"	49° 06' 40.50"
2.	476945,54	1305034,13	55° 47' 59.35"	49° 06' 43.05"
3.	476940,90	1305036,22	55° 47' 59.20"	49° 06' 43.17"
4.	476953,29	1305055,54	55° 47' 59.60"	49° 06' 44.28"
5.	476973,16	1305121,55	55° 48' 00.24"	49° 06' 48.07"
6.	476970,66	1305122,11	55° 47' 59.58"	49° 06' 48.10"
7.	476967,91	1305122,25	55° 48' 00.07"	49° 06' 48.11"
8.	476964,18	1305112,32	55° 47' 59.95"	49° 06' 47.54"
9.	476949,03	1305112,17	55° 47' 59.46"	49° 06' 47.53"
10.	476929,24	1305116,37	55° 47' 58.82"	49° 06' 47.77"
11.	476906,35	1305109,60	55° 47' 58.08"	49° 06' 47.38"
12.	476907,27	1305106,64	55° 47' 58.11"	49° 06' 47.21"
13.	476904,18	1305105,77	55° 47' 58.01"	49° 06' 47.16"
14.	476904,49	1305104,73	55° 47' 58.02"	49° 06' 47.10"

15.	476902,01	1305104,03	55° 47' 57.94"	49° 06' 47.06"
16.	476901,08	1305099,85	55° 47' 57.91"	49° 06' 46.82"
17.	476899,84	1305100,38	55° 47' 57.87"	49° 06' 46.85"
18.	476899,84	1305096,20	55° 47' 57.87"	49° 06' 46.61"
19.	476887,16	1305096,21	55° 47' 57.46"	49° 06' 46.61"
20.	476886,23	1305095,34	55° 47' 57.43"	49° 06' 46.56"
21.	476881,90	1305094,65	55° 47' 57.29"	49° 06' 46.52"
22.	476875,09	1305089,95	55° 47' 57.07"	49° 06' 46.25"
23.	476876,00	1305080,20	55° 47' 57.10"	49° 06' 45.69"
24.	476877,86	1305080,19	55° 47' 57.16"	49° 06' 45.69"
25.	476881,57	1305077,40	55° 47' 57.28"	49° 06' 45.53"
26.	476888,65	1305053,00	55° 47' 57.51"	49° 06' 44.13"
27.	476892,96	1305028,61	55° 47' 57.65"	49° 06' 42.73"
28.	476897,26	1305006,65	55° 47' 57.79"	49° 06' 41.47"
29.	476898,80	1305002,47	55° 47' 57.84"	49° 06' 41.23"
30.	476902,20	1304997,42	55° 47' 57.95"	49° 06' 40.94"
31.	476908,05	1304976,16	55° 47' 58.14"	49° 06' 39.72"

Картографическое описание границ территории объекта культурного наследия местного (муниципального) значения «Здание монастырской гостиницы, 1838 г.», расположенного по адресу: г.Казань, ул.Большая Красная, д.5а

Граница территории объекта культурного наследия местного (муниципального) значения проходит следующим образом:

юго-западная часть: по внутриквартальной границе земельного участка (поворотные точки 1-10);

северная-западная часть: по внутриквартальной границе земельного участка (поворотные точки 1-2);

северо-восточная часть: по внутриквартальной границе земельного участка (поворотные точки 2-3-4-5-6-7-8-9).

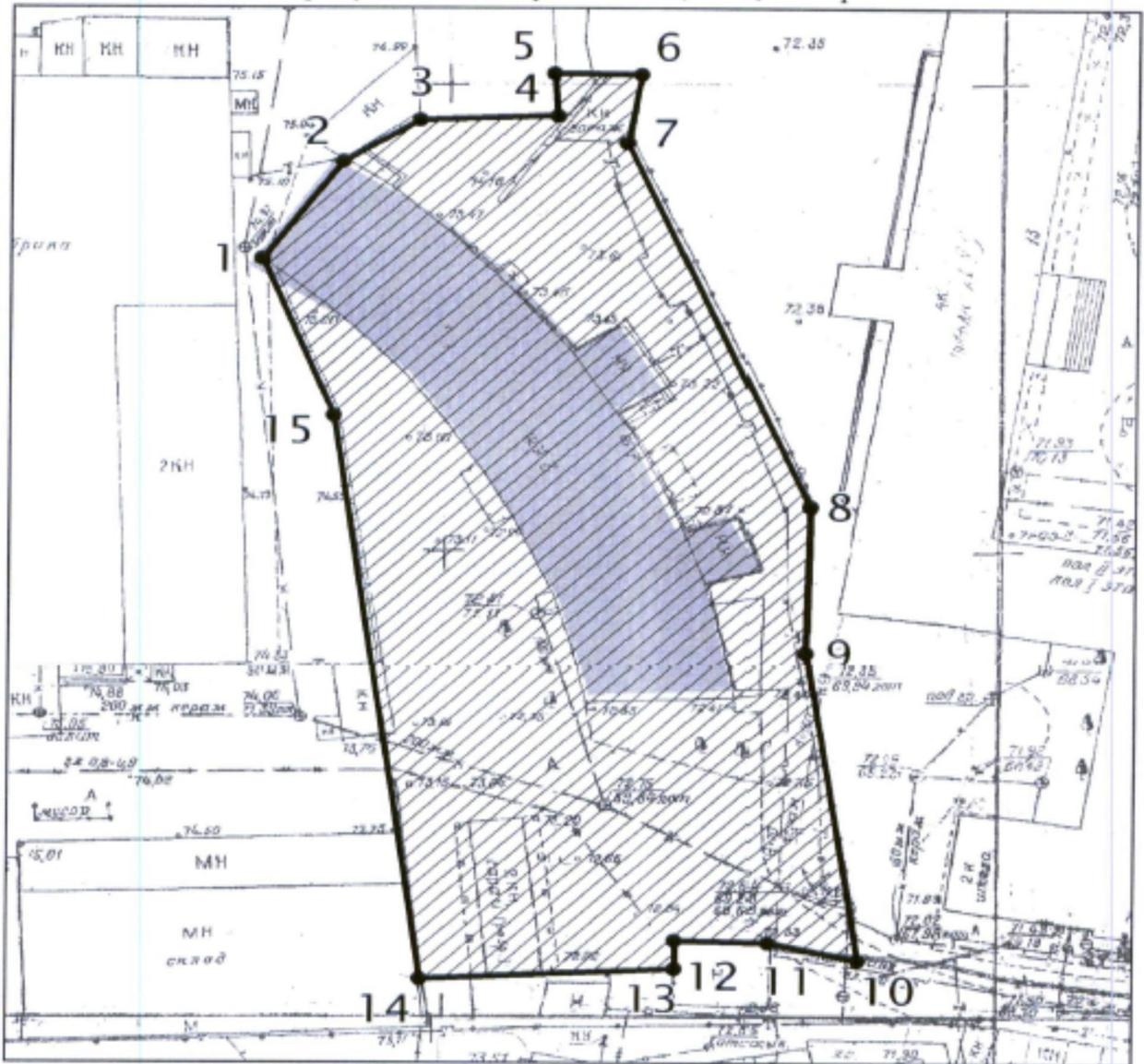
юго-восточная часть: по внутриквартальной границе земельного участка (поворотные точки 10-9).

Таблица поворотных точек

границ территории объекта культурного наследия местного (муниципального) значения «Здание монастырской гостиницы, 1838 г.», расположенного по адресу: г.Казань, ул.Большая Красная, д.5а

Координаты точки в местной системе координат (МСК-16)			Координаты точки во Всемирной геодезической системе координат 1984 года (WGS-84)	
№	X	Y	северная широта В	восточная долгота L
1.	476792,59	1305158,34	55° 47' 54.40"	49° 06' 50.17"
2.	476808,06	1305162,15	55° 47' 54.90"	49° 06' 50.39"
3.	476808,39	1305180,79	55° 47' 54.91"	49° 06' 51.46"
4.	476815,50	1305180,96	55° 47' 55.14"	49° 06' 51.47"
5.	476814,89	1305186,88	55° 47' 55.12"	49° 06' 51.81"
6.	476806,23	1305185,33	55° 47' 54.84"	49° 06' 51.72"
7.	476805,62	1305188,64	55° 47' 54.82"	49° 06' 51.91"
8.	476802,21	1305188,12	55° 47' 54.71"	49° 06' 51.88"
9.	476801,29	1305193,69	55° 47' 54.68"	49° 06' 52.20"
10.	476783,97	1305189,53	55° 47' 54.12"	49° 06' 51.96"

6. **Карта (схема) границ территории объекта культурного наследия местного (муниципального) значения «Здание корпуса для монахинь, 1814 г., 1842 г. архитекторы М.Я.Шелковников, Ф.И.Петонди», расположенного по адресу: г.Казань, уляпева, д.11/1, литер 1.**



Условные обозначения:

 объект культурного наследия

 территория объекта культурного наследия

Топографический план объекта культурного наследия

Картографическое описание границ территории объекта культурного наследия местного (муниципального) значения «Здание корпуса для монахинь, 1814 г., 1842 г. архитекторы М.Я.Шелковников, Ф.И.Петонди», расположенного по адресу: г.Казань, ул.Япеева, д.11/1, литер 1

Граница территории объекта культурного наследия местного (муниципального) значения проходит следующим образом:

юго-западная часть: по внутриквартальной границе земельного участка (поворотные точки 14-15-1);

северная-западная часть: по внутриквартальной границе земельного участка (поворотные точки 1-2-3-4-5-6);

северо-восточная часть: по внутриквартальной границе земельного участка (поворотные точки 6-7-8-9-10).

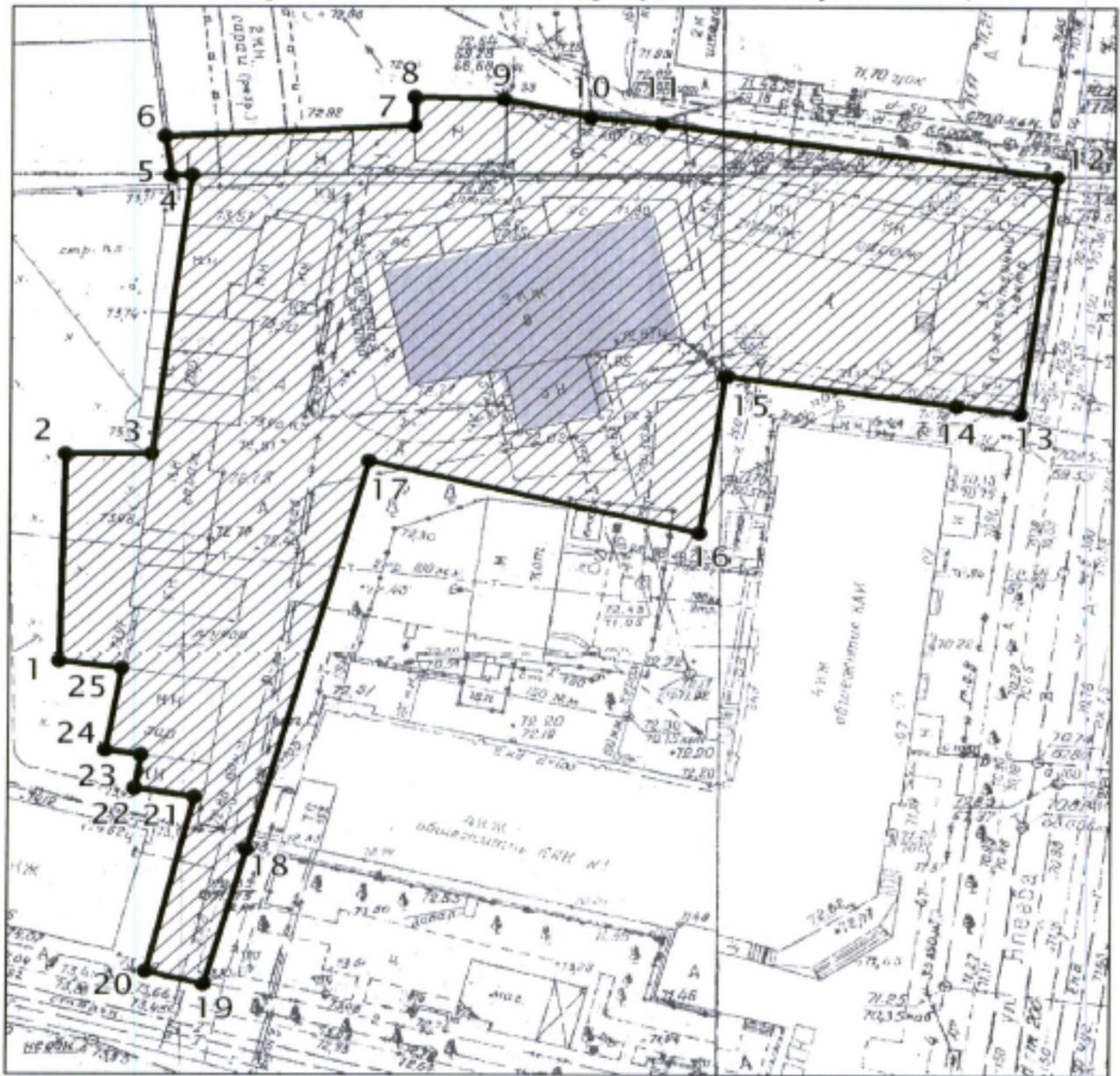
юго-восточная часть: по внутриквартальной границе земельного участка (поворотные точки 14-13-12-11-10).

Таблица поворотных точек

границ территории объекта культурного наследия местного (муниципального) значения «Здание корпуса для монахинь, 1814 г., 1842 г. архитекторы М.Я.Шелковников, Ф.И.Петонди», расположенного по адресу: г.Казань, ул.Япеева, д.11/1, литер 1

Координаты точки в местной системе координат (МСК-16)			Координаты точки во Всемирной геодезической системе координат 1984 года (WGS-84)	
№	X	Y	северная широта В	восточная долгота L
1.	476948,48	1305175,58	55° 47' 59.44"	49° 06' 51.17"
2.	476959,01	1305182,88	55° 47' 59.78"	49° 06' 51.59"
3.	476963,35	1305189,85	55° 47' 59.92"	49° 06' 51.99"
4.	476963,98	1305202,39	55° 47' 59.94"	49° 06' 52.71"
5.	476968,31	1305202,04	55° 48' 00.08"	49° 06' 52.69"
6.	476968,32	1305209,87	55° 48' 00.08"	49° 06' 53.14"
7.	476960,89	1305208,66	55° 47' 59.84"	49° 06' 53.07"
8.	476922,25	1305225,43	55° 47' 58.59"	49° 06' 54.03"
9.	476906,48	1305225,10	55° 47' 58.08"	49° 06' 54.01"
10.	476873,39	1305230,02	55° 47' 57.01"	49° 06' 54.29"
11.	476875,24	1305221,83	55° 47' 57.07"	49° 06' 53.82"
12.	476875,54	1305213,64	55° 47' 57.08"	49° 06' 53.35"
13.	476872,45	1305213,65	55° 47' 56.98"	49° 06' 53.35"
14.	476871,49	1305190,48	55° 47' 56.95"	49° 06' 52.02"
15.	476931,79	1305182,22	55° 47' 58.90"	49° 06' 51.55"

7. Карта (схема) границ территории объекта культурного наследия местного (муниципального) значения «Здание церковно-приходской школы, 1895 г.», расположенного по адресу: г.Казань, ул.Пеева, д.9.



Условные обозначения:

-  объект культурного наследия
-  территория объекта культурного наследия

Топографический план объекта культурного наследия

Картографическое описание границ территории объекта культурного наследия местного (муниципального) значения «Здание церковно-приходской школы, 1895 г.», расположенного по адресу: г.Казань, уляпеева, д.9

Граница территории объекта культурного наследия местного (муниципального) значения проходит следующим образом:

юго-западная часть: по внутриквартальной границе земельного участка (поворотные точки 19-20);

северная-западная часть: по внутриквартальной границе земельного участка (поворотные точки 20-21-22-23-24-25-1-2-3-4-5-6);

северо-восточная часть: по внутриквартальной границе земельного участка (поворотные точки 12-11-10-9-8-7-6).

юго-восточная часть: по внутриквартальной границе земельного участка (поворотные точки 19-18-17-16-15-14-13).

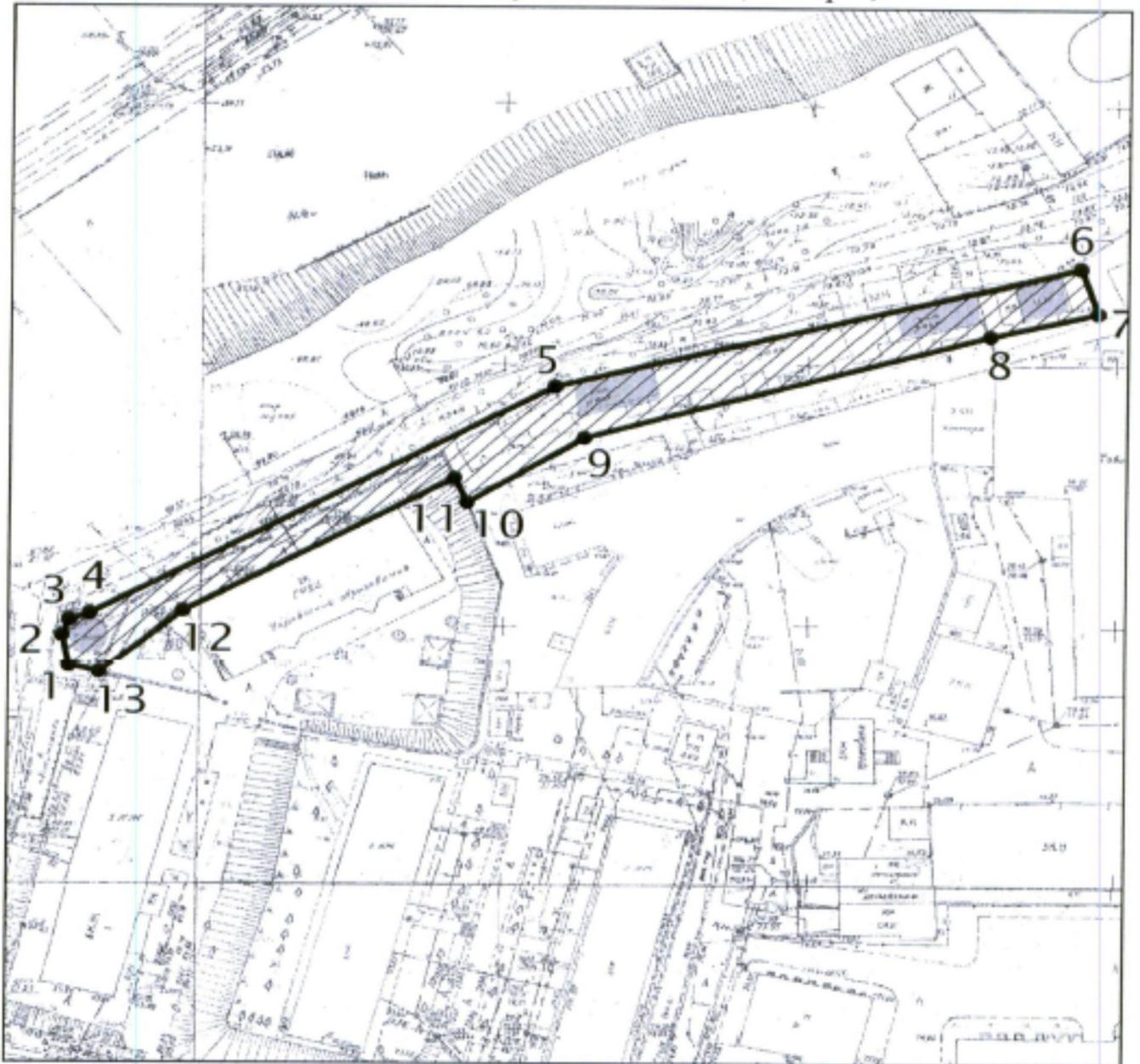
Таблица поворотных точек

границ территории объекта культурного наследия местного (муниципального) значения «Здание церковно-приходской школы, 1895 г.», расположенного по адресу: г.Казань, уляпеева, д.9

Координаты точки в местной системе координат (МСК-16)			Координаты точки во Всемирной геодезической системе координат 1984 года (WGS-84)	
№	X	Y	северная широта В	восточная долгота L
1	476815,50	1305180,96	55° 47' 55.14"	49° 06' 51.47"
2	476837,77	1305181,46	55° 47' 55.86"	49° 06' 51.50"
3	476837,78	1305189,30	55° 47' 55.86"	49° 06' 51.95"
4	476867,48	1305192,92	55° 47' 56.82"	49° 06' 52.16"
5	476867,16	1305191,00	55° 47' 56.81"	49° 06' 52.05"
6	476871,49	1305190,48	55° 47' 56.95"	49° 06' 52.02"
7	476872,45	1305213,65	55° 47' 56.98"	49° 06' 53.35"
8	476875,54	1305213,64	55° 47' 57.08"	49° 06' 53.35"
9	476875,24	1305221,83	55° 47' 57.07"	49° 06' 53.82"
10	476873,49	1305231,98	55° 47' 57.01"	49° 06' 53.82"
11	476872,78	1305236,64	55° 47' 56.99"	49° 06' 54.67"
12	476867,26	1305273,23	55° 47' 56.81"	49° 06' 56.77"
13	476842,21	1305269,95	55° 47' 56.00"	49° 06' 56.58"
14	476843,13	1305264,03	55° 47' 56.03"	49° 06' 56.24"
15	476846,19	1305242,77	55° 47' 56.13"	49° 06' 55.02"

16	476829,49	1305240,52	55° 47' 55.59"	49° 06' 54.89"
17	476837,19	1305209,68	55° 47' 55.84"	49° 06' 53.12"
18	476795,73	1305198,58	55° 47' 54.50"	49° 06' 52.48"
19	476781,50	1305194,59	55° 47' 54.04"	49° 06' 52.25"
20	476782,73	1305189,19	55° 47' 54.08"	49° 06' 51.94"
21	476801,29	1305193,69	55° 47' 54.68"	49° 06' 52.20"
22	476802,21	1305188,12	55° 47' 54.71"	49° 06' 51.88"
23	476805,62	1305188,64	55° 47' 54.82"	49° 06' 51.91"
24	476806,23	1305185,33	55° 47' 54.84"	49° 06' 51.72"
25	476814,89	1305186,88	55° 47' 55.12"	49° 06' 51.81"

8. Карта (схема) границ территории объекта культурного наследия местного (муниципального) значения «Ограда с башнями и проездными воротами, 1830-е годы, архитектор П.Г.Пятницкий», расположенного по адресу: г.Казань, ул.Япеева, д.11/2.



Условные обозначения:

-  объект культурного наследия
-  территория объекта культурного наследия

Топографический план объекта культурного наследия

Картографическое описание границ территории объекта культурного наследия местного (муниципального) значения «Ограда с башнями и проездными воротами, 1830-е годы, архитектор П.Г.Пятницкий», расположенного по адресу: г.Казань, ул.Япеева, д.11/2

Граница территории объекта культурного наследия местного (муниципального) значения проходит следующим образом:

юго-западная часть: по внутриквартальной границе земельного участка (поворотные точки 3-2-1-13);

северная-западная часть: по внутриквартальной границе земельного участка (поворотные точки 3-4-5-6);

северо-восточная часть: по внутриквартальной границе земельного участка (поворотные точки 6-7).

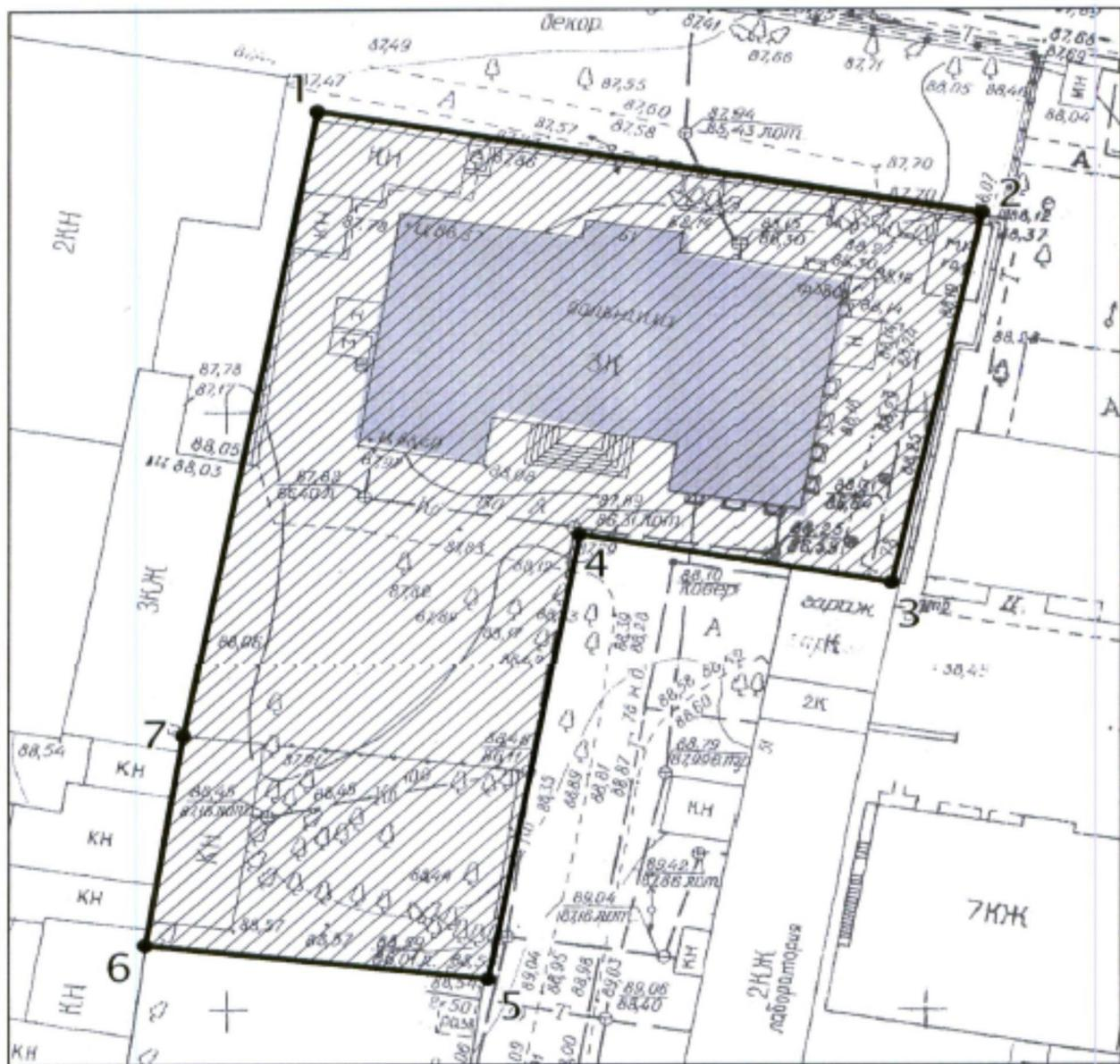
юго-восточная часть: по внутриквартальной границе земельного участка (поворотные точки 13-12-11-10-9-8-7).

Таблица поворотных точек

границ территории объекта культурного наследия местного (муниципального) значения «Ограда с башнями и проездными воротами, 1830-е годы, архитектор П.Г.Пятницкий», расположенного по адресу: г.Казань, ул.Япеева, д.11/2

Координаты точки в местной системе координат (МСК-16)			Координаты точки во Всемирной геодезической системе координат 1984 года (WGS-84)	
№	X	Y	северная широта В	восточная долгота L
1.	476909,28	1304971,10	55° 47' 58.18"	49° 06' 39.43"
2.	476915,47	1304969,88	55° 47' 58.38"	49° 06' 39.36"
3.	476918,25	1304971,09	55° 47' 58.47"	49° 06' 39.43"
4.	476919,49	1304974,40	55° 47' 58.51"	49° 06' 39.62"
5.	476963,19	1305050,83	55° 47' 59.92"	49° 06' 44.01"
6.	476986,48	1305136,34	55° 48' 00.67"	49° 06' 48.92"
7.	476977,82	1305139,31	55° 48' 00.39"	49° 06' 49.09"
8.	476973,16	1305121,55	55° 48' 00.24"	49° 06' 48.07"
9.	476953,29	1305055,54	55° 47' 59.60"	49° 06' 44.28"
10.	476940,90	1305036,22	55° 47' 59.20"	49° 06' 43.17"
11.	476945,54	1305034,13	55° 47' 59.35"	49° 06' 43.05"
12.	476920,13	1304989,73	55° 47' 58.53"	49° 06' 40.50"
13.	476908,05	1304976,16	55° 47' 58.14"	49° 06' 39.72"

9. Карта (схема) границ территории объекта культурного наследия местного (муниципального) значения «Здание лазарета общины «Красного Креста», 1916 г., архитектор П.И.Абрамычев», расположенного по адресу: г.Казань, ул. Большая Красная, д.51 а.



Условные обозначения:

- объект культурного наследия
- территория объекта культурного наследия

Топографический план объекта культурного наследия

Картографическое описание границ территории объекта культурного наследия местного (муниципального) значения «Здание лазарета общины «Красного Креста», 1916 г., архитектор П.И.Абрамычев», расположенного по адресу: г.Казань, ул. Большая Красная, д.51 а

Граница территории объекта культурного наследия местного (муниципального) значения проходит следующим образом:

юго-западная часть: по внутриквартальной границе земельного участка (поворотные точки 5-6);

северная-западная часть: по внутриквартальной границе земельного участка (поворотные точки 6-7-1);

северо-восточная часть: по внутриквартальной границе земельного участка (поворотные точки 1-2).

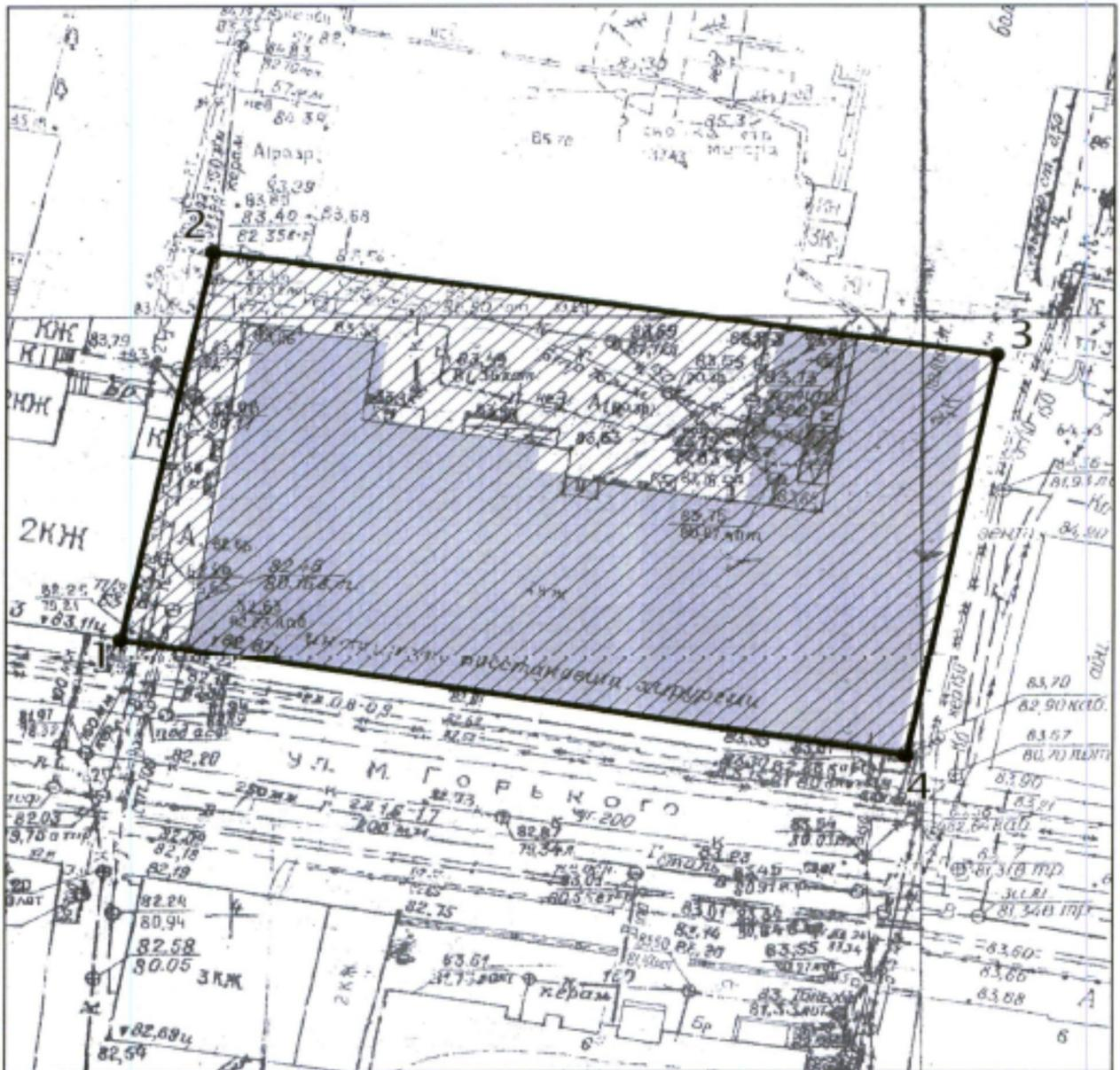
юго-восточная часть: по внутриквартальной границе земельного участка (поворотные точки 5-4-3-2).

Таблица поворотных точек

границ территории объекта культурного наследия местного (муниципального) значения «Здание лазарета общины «Красного Креста», 1916 г., архитектор П.И.Абрамычев», расположенного по адресу: г.Казань, ул. Большая Красная, д.51 а

Координаты точки в местной системе координат (МСК-16)			Координаты точки во Всемирной геодезической системе координат 1984 года (WGS-84)	
№	X	Y	северная широта В	восточная долгота L
1.	476743,65	1306299,16	55° 47' 52.77"	49° 07' 55.65"
2.	476735,37	1306346,56	55° 47' 52.50"	49° 07' 58.37"
3.	476704,43	1306340,16	55° 47' 51.50"	49° 07' 58.00"
4.	476708,42	1306318,03	55° 47' 51.63"	49° 07' 56.73"
5.	476671,30	1306311,46	55° 47' 50.43"	49° 07' 56.35"
6.	476674,05	1306286,89	55° 47' 50.52"	49° 07' 54.94"
7.	476691,68	1306289,48	55° 47' 51.09"	49° 07' 55.09"

10. Карта (схема) границ территории объекта культурного наследия местного (муниципального) значения «Дом Л.В.Кекина (здание номеров «Волга»), конец 19 века, архитектор Х.Г.Пашковский», расположенного по адресу: г.Казань, ул. Горького, д.3.



Условные обозначения:

- объект культурного наследия
- территория объекта культурного наследия

Топографический план объекта культурного наследия

Картографическое описание границ территории объекта культурного наследия местного (муниципального) значения «Дом Л.В.Кекина (здание номеров «Волга»), конец 19 века, архитектор Х.Г.Пашковский», расположенного по адресу: г.Казань, ул. Горького, д.3

Граница территории объекта культурного наследия местного (муниципального) значения проходит следующим образом:

юго-западная часть: по внутриквартальной границе земельного участка (поворотные точки 1-4);

северная-западная часть: по внутриквартальной границе земельного участка (поворотные точки 1-2);

северо-восточная часть: по внутриквартальной границе земельного участка (поворотные точки 2-3).

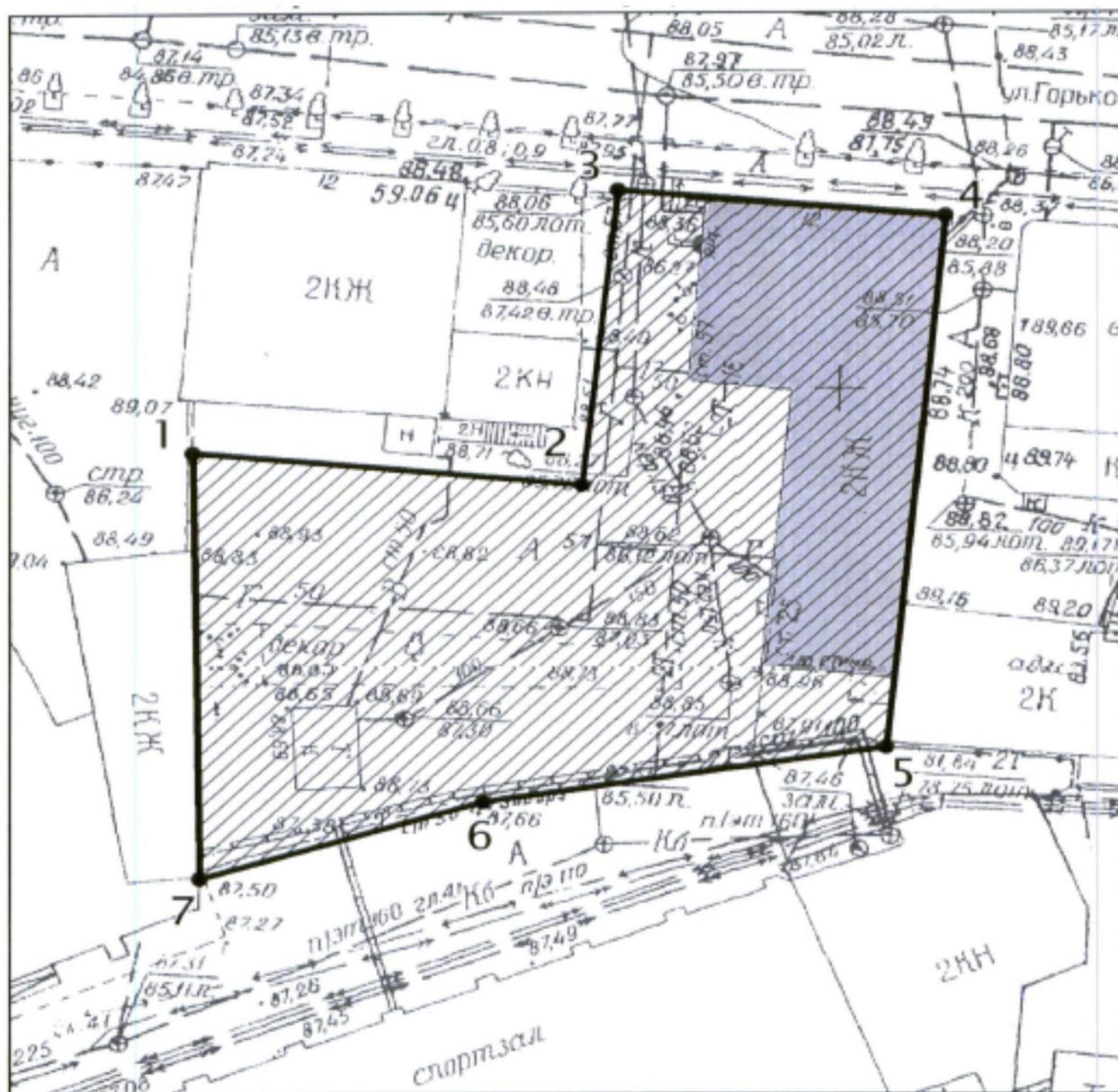
юго-восточная часть: по внутриквартальной границе земельного участка (поворотные точки 4-3).

Таблица поворотных точек

границ территории объекта культурного наследия местного (муниципального) значения «Дом Л.В.Кекина (здание номеров «Волга»), конец 19 века, архитектор Х.Г.Пашковский», расположенного по адресу: г.Казань, ул. Горького, д.3

Координаты точки в местной системе координат (МСК-16)			Координаты точки во Всемирной геодезической системе координат 1984 года (WGS-84)	
№	X	Y	северная широта В	восточная долгота L
1.	476341,40	1305934,89	55° 47' 39.78"	49° 07' 34.71"
2.	476373,58	1305941,47	55° 47' 40.82"	49° 07' 35.09"
3.	476364,99	1305998,28	55° 47' 40.54"	49° 07' 38.35"
4.	476331,58	1305991,88	55° 47' 39.46"	49° 07' 37.98"

11. Карта (схема) границ территории объекта культурного наследия местного (муниципального) значения «Усадьба Панаевых, XIX век: главный дом, 1830 г., архитектор Ф.И.Петонди», расположенного по адресу: г.Казань, ул. Горького, д.12.



Условные обозначения:

- объект культурного наследия
- территория объекта культурного наследия

Топографический план объекта культурного наследия

Картографическое описание границ территории объекта культурного наследия местного (муниципального) значения «Усадьба Панаевых, XIX век: главный дом, 1830 г., архитектор Ф.И.Петонди», расположенного по адресу:
г.Казань, ул. Горького, д.12

Граница территории объекта культурного наследия местного (муниципального) значения проходит следующим образом:

юго-западная часть: по внутриквартальной границе земельного участка (поворотные точки 7-6-5);

северная-западная часть: по внутриквартальной границе земельного участка (поворотные точки 3-2-1-7);

северо-восточная часть: по внутриквартальной границе земельного участка (поворотные точки 3-4).

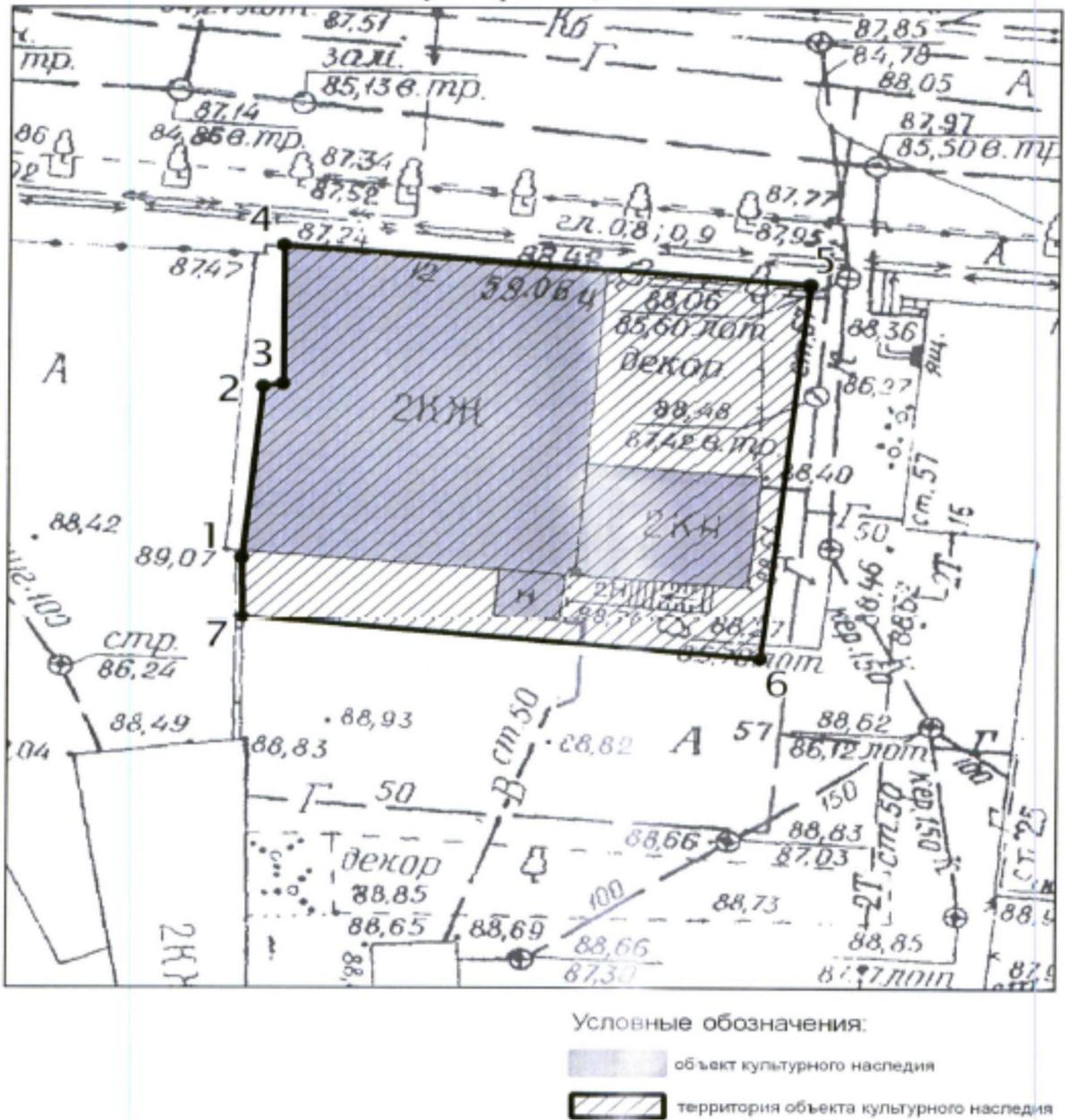
юго-восточная часть: по внутриквартальной границе земельного участка (поворотные точки 4-5).

Таблица поворотных точек

границ территории объекта культурного наследия местного (муниципального) значения «Усадьба Панаевых, XIX век: главный дом, 1830 г., архитектор Ф.И.Петонди», расположенного по адресу: г.Казань, ул. Горького, д.12

Координаты точки в местной системе координат (МСК-16)			Координаты точки во Всемирной геодезической системе координат 1984 года (WGS-84)	
№	X	Y	северная широта В	восточная долгота L
1.	476264,39	1306155,40	55° 47' 37.28"	49° 07' 47.36"
2.	476261,94	1306178,23	55° 47' 37.20"	49° 07' 48.67"
3.	476281,74	1306180,29	55° 47' 37.84"	49° 07' 48.79"
4.	476279,91	1306199,29	55° 47' 37.78"	49° 07' 49.88"
5.	476244,65	1306195,85	55° 47' 36.64"	49° 07' 49.68"
6.	476240,91	1306172,34	55° 47' 36.52"	49° 07' 48.33"
7.	476235,63	1306155,79	55° 47' 36.35"	49° 07' 47.38"

12. Карта (схема) границ территории объекта культурного наследия местного (муниципального) значения «Усадьба Панаевых, XIX век: флигель, вторая половина 19 в., архитектор П.Т.Жуковский», расположенного по адресу: г.Казань, ул. Горького, д.12а.



Топографический план объекта культурного наследия

Картографическое описание границ территории объекта культурного наследия местного (муниципального) значения «Усадьба Панаевых, XIX век: флигель, вторая половина 19 в., архитектор П.Т.Жуковский», расположенного по адресу: г.Казань, ул. Горького, д.12а

Граница территории объекта культурного наследия местного (муниципального) значения проходит следующим образом:

юго-западная часть: по внутриквартальной границе земельного участка (поворотные точки 7-6);

северная-западная часть: по внутриквартальной границе земельного участка (поворотные точки 4-3-2-1-7);

северо-восточная часть: по внутриквартальной границе земельного участка (поворотные точки 4-5).

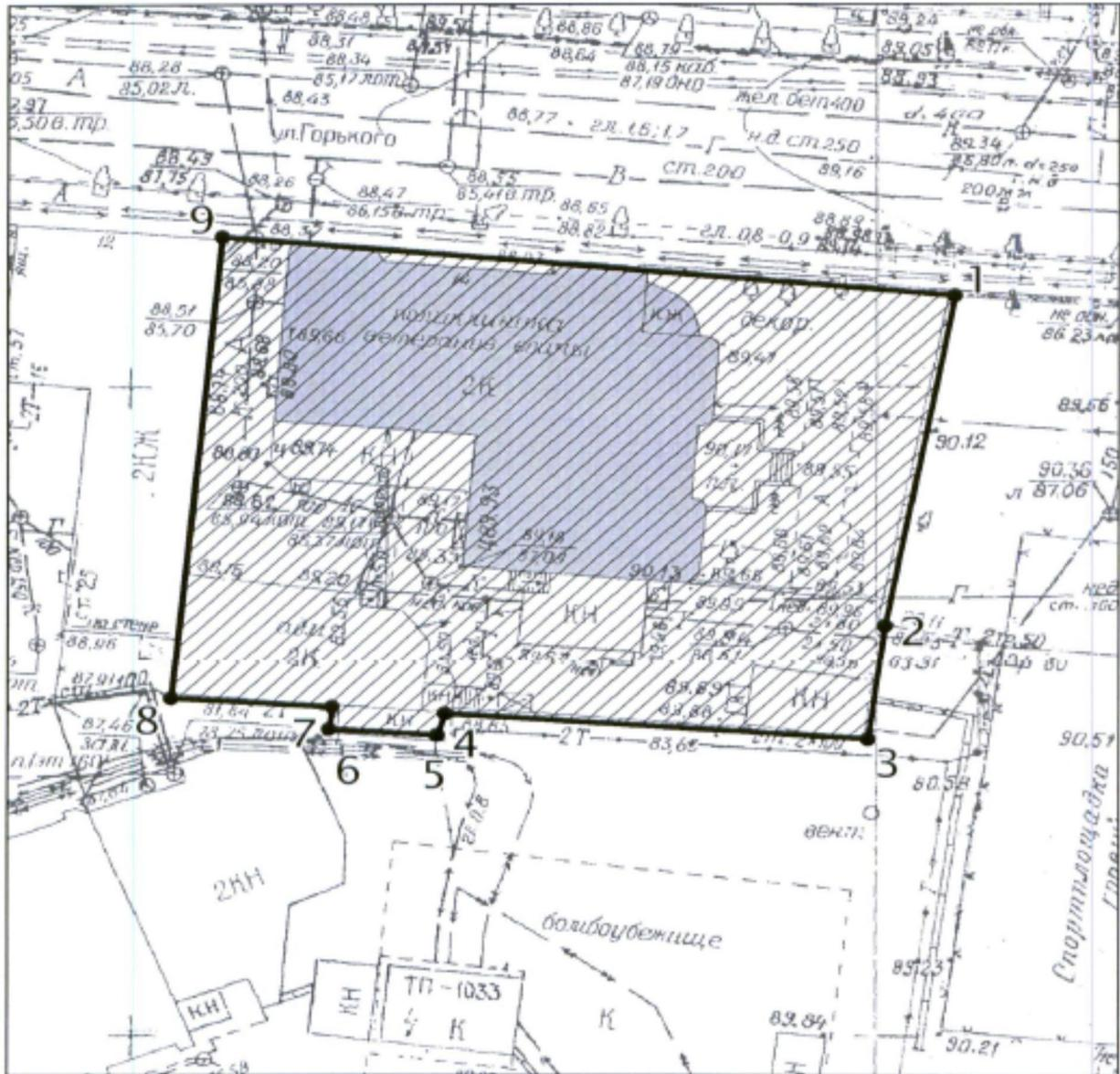
юго-восточная часть: по внутриквартальной границе земельного участка (поворотные точки 5-6).

Таблица поворотных точек

границ территории объекта культурного наследия местного (муниципального) значения «Усадьба Панаевых, XIX век: флигель, вторая половина 19 в., архитектор П.Т.Жуковский», расположенного по адресу: г.Казань, ул. Горького, д.12а

Координаты точки в местной системе координат (МСК-16)			Координаты точки во Всемирной геодезической системе координат 1984 года (WGS-84)	
№	X	Y	северная широта В	восточная долгота L
1.	476267,48	1306155,22	55° 47' 37.38"	49° 07' 47.35"
2.	476276,45	1306156,08	55° 47' 37.67"	49° 07' 47.40"
3.	476276,45	1306157,13	55° 47' 37.67"	49° 07' 47.46"
4.	476283,56	1306157,12	55° 47' 37.90"	49° 07' 47.46"
5.	476281,74	1306180,29	55° 47' 37.84"	49° 07' 48.79"
6.	476261,94	1306178,23	55° 47' 37.20"	49° 07' 48.67"
7.	476264,39	1306155,40	55° 47' 37.28"	49° 07' 47.36"

13. Карта (схема) границ территории объекта культурного наследия местного (муниципального) значения «Дом Родионова, конец XIX – XX века, архитектор В. Дроздов», расположенного по адресу: г.Казань, ул. Горького, д.14.



Условные обозначения:

- объект культурного наследия
- территория объекта культурного наследия

Топографический план объекта культурного наследия

Картографическое описание границ территории объекта культурного наследия местного (муниципального) значения «Дом Родионова, конец XIX – XX века, архитектор В.Дроздов», расположенного по адресу: г.Казань, ул. Горького, д.14

Граница территории объекта культурного наследия местного (муниципального) значения проходит следующим образом:

юго-западная часть: по внутриквартальной границе земельного участка (поворотные точки 8-7-6-5-4-3);

северная-западная часть: по внутриквартальной границе земельного участка (поворотные точки 9-8);

северо-восточная часть: по внутриквартальной границе земельного участка (поворотные точки 9-1).

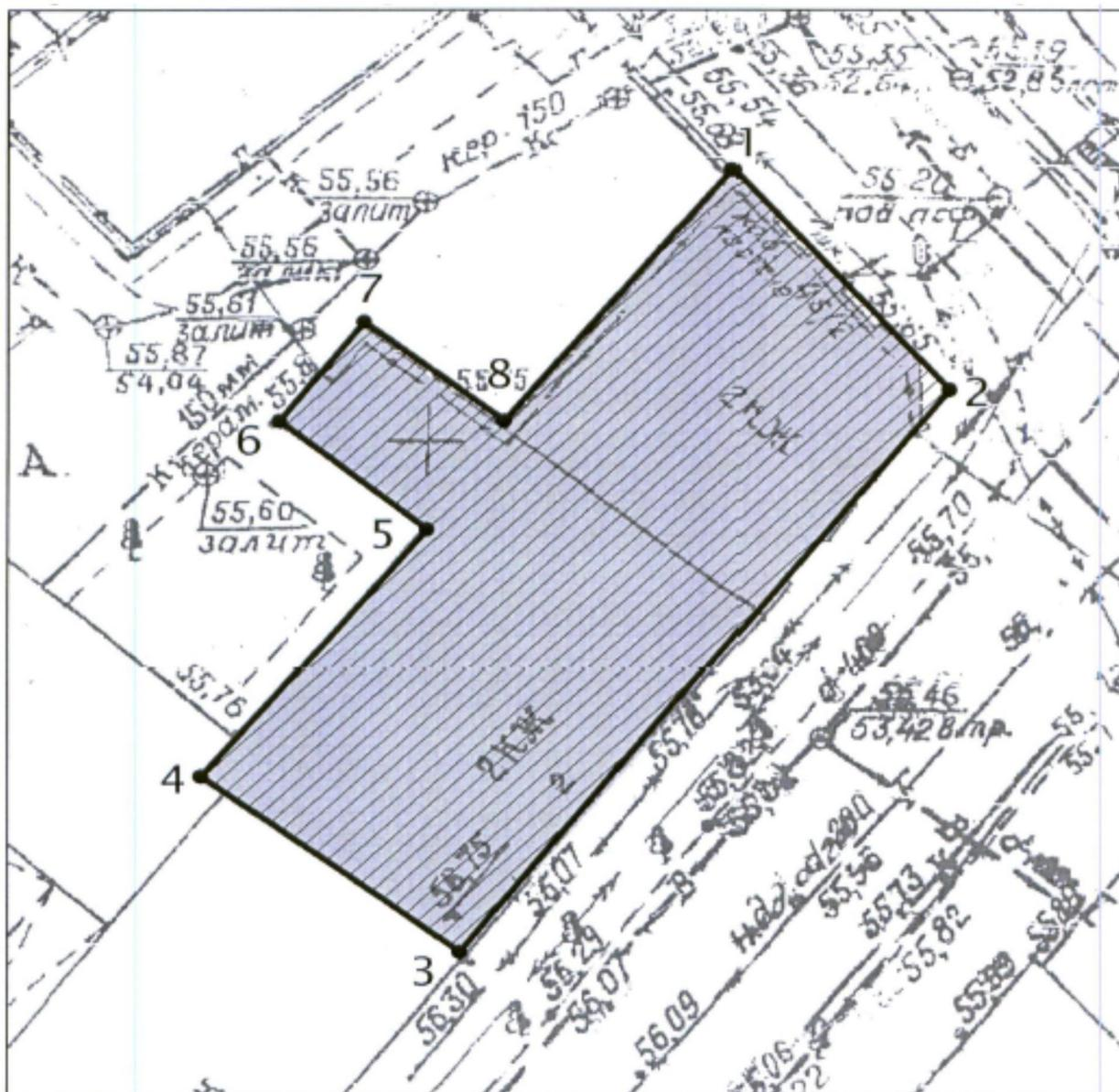
юго-восточная часть: по внутриквартальной границе земельного участка (поворотные точки 1-2-3).

Таблица поворотных точек

границ территории объекта культурного наследия местного (муниципального) значения «Дом Родионова, конец XIX – XX века, архитектор В.Дроздов», расположенного по адресу: г.Казань, ул. Горького, д.14

Координаты точки в местной системе координат (МСК-16)			Координаты точки во Всемирной геодезической системе координат 1984 года (WGS-84)	
№	X	Y	северная широта В	восточная долгота L
1.	476275,65	1306248,43	55° 47' 37.64"	49° 07' 52.70"
2.	476249,97	1306243,76	55° 47' 36.81"	49° 07' 52.43"
3.	476241,31	1306242,55	55° 47' 36.53"	49° 07' 52.36"
4.	476243,13	1306214,32	55° 47' 36.59"	49° 07' 50.74"
5.	476241,58	1306213,80	55° 47' 36.54"	49° 07' 50.71"
6.	476242,19	1306206,49	55° 47' 36.56"	49° 07' 50.29"
7.	476243,74	1306206,66	55° 47' 36.61"	49° 07' 50.30"
8.	476244,34	1306195,85	55° 47' 36.63"	49° 07' 49.68"
9.	476279,91	1306199,29	55° 47' 37.78"	49° 07' 49.88"

14. Карта (схема) границ территории объекта культурного наследия местного (муниципального) значения «Дом Панфилова, 1830-1832 гг., архитектор А.К.Шмидт», расположенного по адресу: г.Казань, ул. Лево-Булачная, д.46.



Условные обозначения:

-  объект культурного наследия
-  территория объекта культурного наследия

Топографический план объекта культурного наследия

Картографическое описание границ территории объекта культурного наследия местного (муниципального) значения «Дом Панфилова, 1830-1832 гг., архитектор А.К.Шмидт», расположенного по адресу: г.Казань, ул. Лево-Булачная, д.46.

Граница территории объекта культурного наследия местного (муниципального) значения проходит следующим образом:

юго-западная часть: по внутриквартальной границе земельного участка (поворотные точки 3-4);

северная-западная часть: по внутриквартальной границе земельного участка (поворотные точки 1-8-7-6-5-4);

северо-восточная часть: по внутриквартальной границе земельного участка (поворотные точки 1-2).

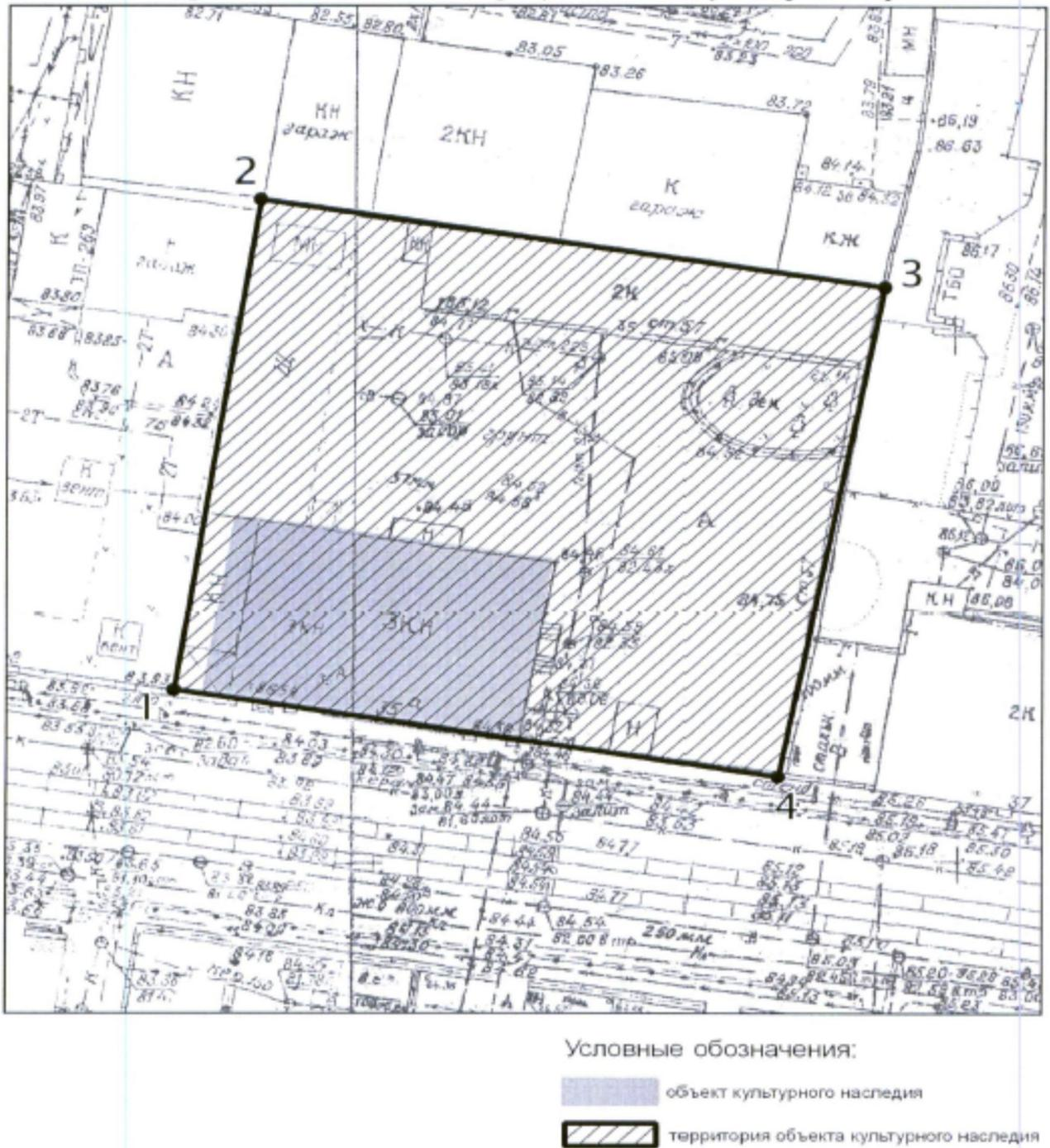
юго-восточная часть: по внутриквартальной границе земельного участка (поворотные точки 3-2).

Таблица поворотных точек

границ территории объекта культурного наследия местного (муниципального) значения «Дом Панфилова, 1830-1832 гг., архитектор А.К.Шмидт», расположенного по адресу: г.Казань, ул. Лево-Булачная, д.46.

Координаты точки в местной системе координат (МСК-16)			Координаты точки во Всемирной геодезической системе координат 1984 года (WGS-84)	
№	X	Y	северная широта В	восточная долгота L
1.	475579,87	1305106,25	55° 47' 15.19"	49° 06' 47.10"
2.	475569,68	1305114,97	55° 47' 14.86"	49° 06' 47.60"
3.	475543,68	1305095,14	55° 47' 14.02"	49° 06' 46.46"
4.	475551,71	1305084,67	55° 47' 14.28"	49° 06' 45.86"
5.	475563,16	1305093,89	55° 47' 14.65"	49° 06' 46.39"
6.	475568,10	1305087,79	55° 47' 14.81"	49° 06' 46.04"
7.	475572,74	1305091,27	55° 47' 14.96"	49° 06' 46.24"
8.	475568,11	1305097,02	55° 47' 14.81"	49° 06' 46.57"

15. Карта (схема) границ территории объекта культурного наследия местного (муниципального) значения «Дом Соболевых – В.С.Левшина, 1891 г., архитектор Н.Н.Грицевич», расположенного по адресу: г.Казань, ул. Карла Маркса, д.35.



Топографический план объекта культурного наследия

Картографическое описание границ территории объекта культурного наследия местного (муниципального) значения «Дом Соболевых – В.С.Левшина, 1891 г., архитектор Н.Н.Грицевич», расположенного по адресу: г.Казань, ул. Карла Маркса, д.35

Граница территории объекта культурного наследия местного (муниципального) значения проходит следующим образом:

юго-западная часть: по внутриквартальной границе земельного участка (поворотные точки 1-4);

северная-западная часть: по внутриквартальной границе земельного участка (поворотные точки 1-2);

северо-восточная часть: по внутриквартальной границе земельного участка (поворотные точки 2-3)

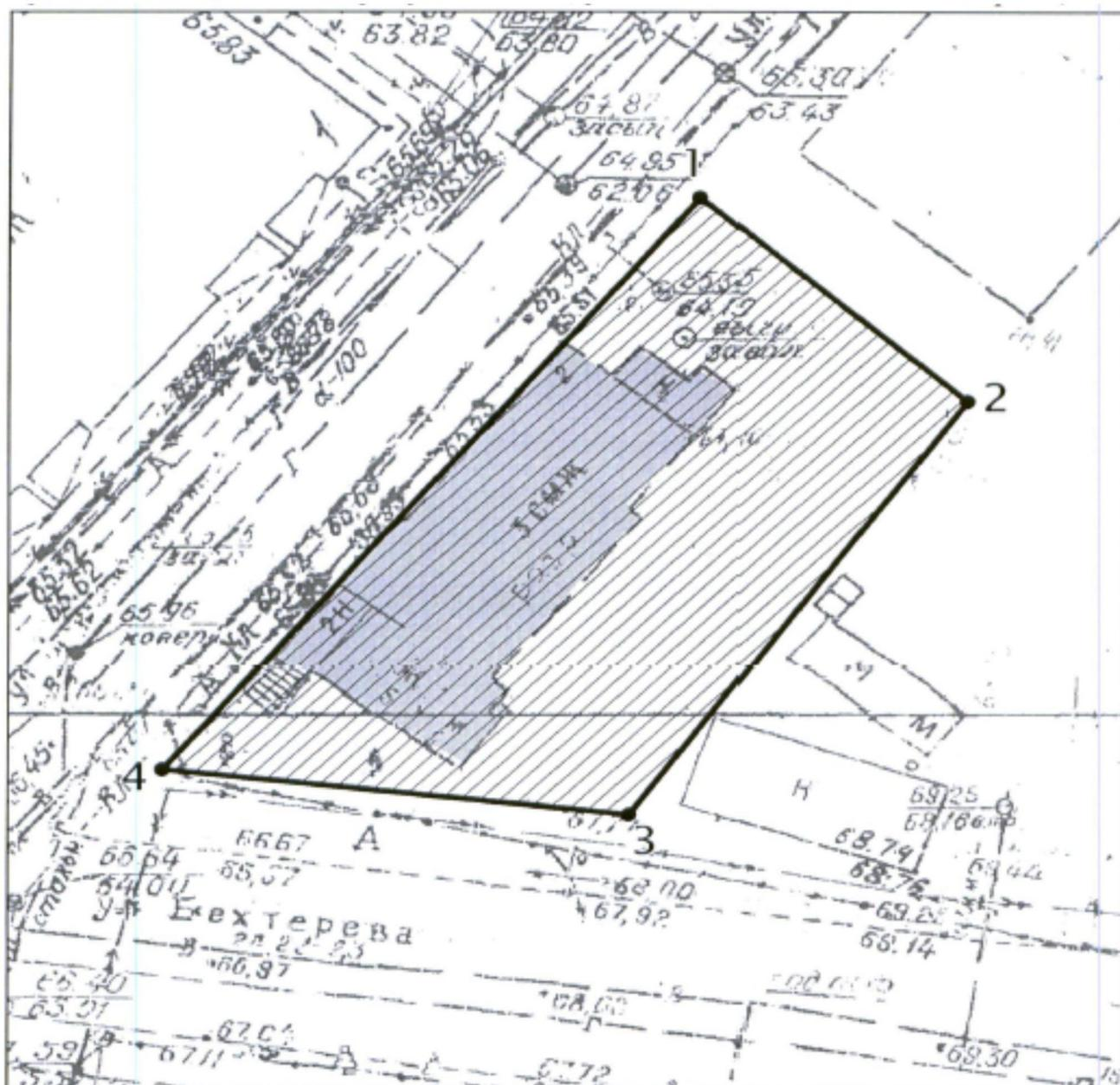
юго-восточная часть: по внутриквартальной границе земельного участка (поворотные точки 4-3).

Таблица поворотных точек

границ территории объекта культурного наследия местного (муниципального) значения «Дом Соболевых – В.С.Левшина, 1891 г., архитектор Н.Н.Грицевич», расположенного по адресу: г.Казань, ул. Карла Маркса, д.35

Координаты точки в местной системе координат (МСК-16)			Координаты точки во Всемирной геодезической системе координат 1984 года (WGS-84)	
№	X	Y	северная широта В	восточная долгота L
1.	476534,76	1305977,67	55° 47' 46.03"	49° 07' 37.18"
2.	476581,16	1305984,75	55° 47' 47.53"	49° 07' 37.59"
3.	476573,19	1306036,68	55° 47' 47.27"	49° 07' 40.57"
4.	476526,47	1306028,03	55° 47' 45.76"	49° 07' 40.07"

16. Карта (схема) границ территории объекта культурного наследия местного (муниципального) значения «Дом В.А.Дружининой, 1911 г.», расположенного по адресу: г.Казань, ул. З.Космодемьянской/Бехтерева, д.2/5.



Условные обозначения:

- объект культурного наследия
- территория объекта культурного наследия

Топографический план объекта культурного наследия

Картографическое описание границ территории объекта культурного наследия местного (муниципального) значения «Дом В.А.Дружининой, 1911 г.», расположенного по адресу: г.Казань, ул. 3.Космодемьянской/Бехтерева, д.2/5

Граница территории объекта культурного наследия местного (муниципального) значения проходит следующим образом:

юго-западная часть: по улице Бехтерева до пересечения с улицей Космодемьянской по красной линии, по передней границе участка (поворотные точки 3-4);

северная-западная часть: по улице Космодемьянской до пересечения с улицей Бехтерева по красной линии, по передней границе участка(поворотные точки 4-1);

северо-восточная часть: от улицы Космодемьянской по боковой границе участка (поворотные точки 1-2)

юго-восточная часть: от улицы Бехтерева по боковой границе участка (поворотные точки 3-2).

Таблица поворотных точек

границ территории объекта культурного наследия местного (муниципального) значения «Дом В.А.Дружининой, 1911 г.», расположенного по адресу: г.Казань, ул. 3.Космодемьянской/Бехтерева, д.2/5

Координаты точки в местной системе координат (МСК-16)			Координаты точки во Всемирной геодезической системе координат 1984 года (WGS-84)	
№	X	Y	северная широта В	восточная долгота L
1.	476897,13	1305423,89	55° 47' 57.77"	49° 07' 05.42"
2.	476885,40	1305437,14	55° 47' 57.39"	49° 07' 06.18"
3.	476861,87	1305420,45	55° 47' 56.63"	49° 07' 05.22"
4.	476864,63	1305397,27	55° 47' 56.72"	49° 07' 03.89"

Картографическое описание границ территории объекта культурного наследия местного (муниципального) значения «Дом жилой, конец XIX – начало XX века», расположенного по адресу: г.Казань, ул. Московская, д.42

Граница территории объекта культурного наследия местного (муниципального) значения проходит следующим образом:

юго-западная часть: по внутриквартальной границе земельного участка (поворотные точки 4-3);

северная-западная часть: от улицы Московская по боковой границе земельного участка (поворотные точки 1-4);

северо-восточная часть: от улицы Космодемьянской по боковой границе участка (поворотные точки 1-2)

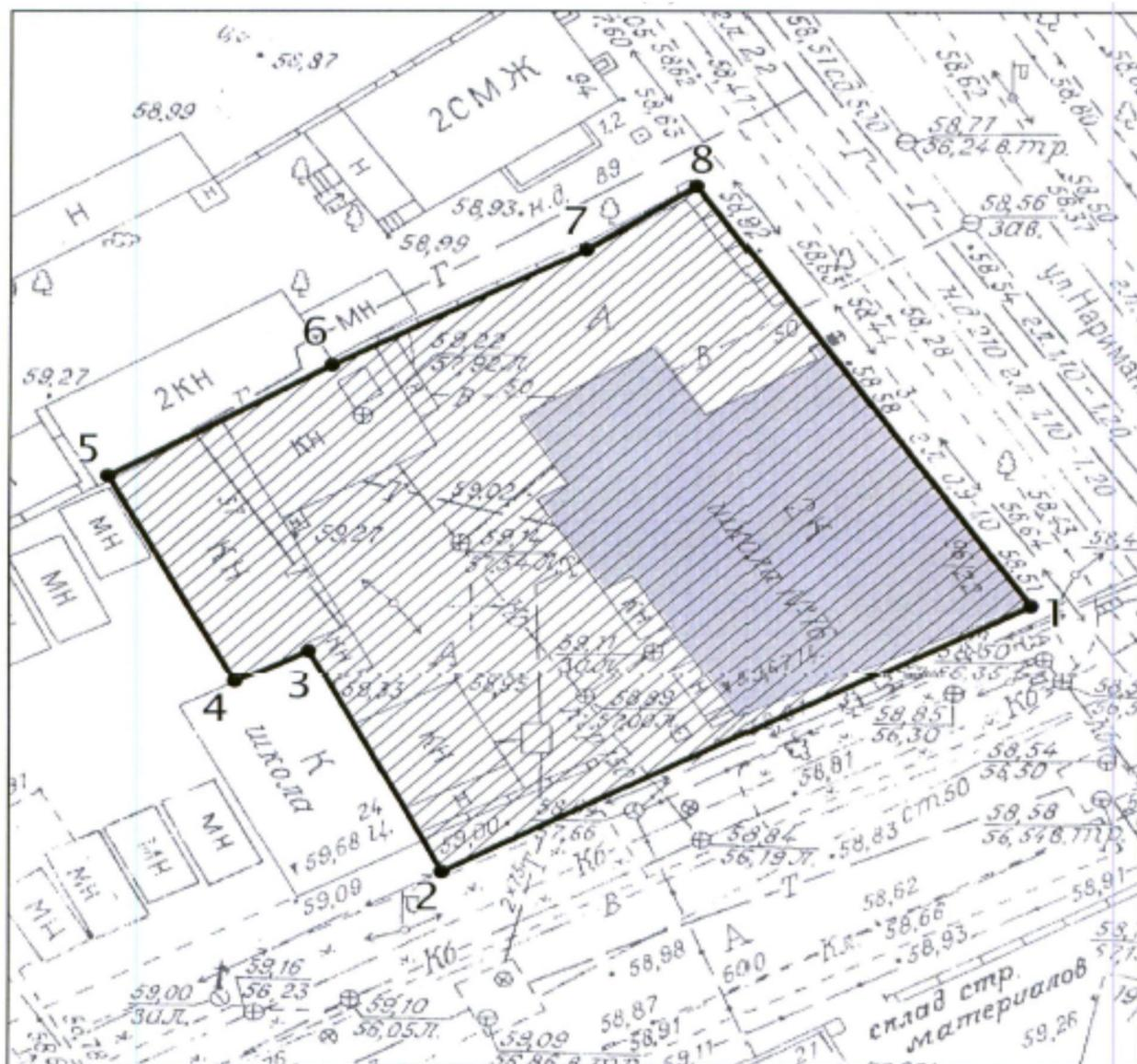
юго-восточная часть: от улицы Бехтерева по боковой границе участка (поворотные точки 3-2).

Таблица поворотных точек

границ территории объекта культурного наследия местного (муниципального) значения «Дом жилой, конец XIX – начало XX века», расположенного по адресу: г.Казань, ул. Московская, д.42

Координаты точки в местной системе координат (МСК-16)			Координаты точки во Всемирной геодезической системе координат 1984 года (WGS-84)	
№	X	Y	северная широта В	восточная долгота L
1.	475624,42	1304837,83	55° 47' 16.64"	49° 06' 31.70"
2.	475609,89	1304847,61	55° 47' 16.17"	49° 06' 32.26"
3.	475594,10	1304824,80	55° 47' 15.66"	49° 06' 30.95"
4.	475603,67	1304817,29	55° 47' 15.97"	49° 06' 30.52"

18. Карта (схема) границ территории объекта культурного наследия местного (муниципального) значения «Медресе «Музаффария», 1888 г.», расположенного по адресу: г.Казань, ул. Сары Садыковой, д.6/22.



Условные обозначения:

- объект культурного наследия
- территория объекта культурного наследия

Топографический план объекта культурного наследия

Картографическое описание границ территории объекта культурного наследия местного (муниципального) значения «Медресе «Музаффария», 1888 г.», расположенного по адресу: г.Казань, ул. Сары Садыковой, д.6/22

Граница территории объекта культурного наследия местного (муниципального) значения проходит следующим образом:

юго-западная часть: от улицы Фатыха Карима по боковой границе земельного участка (поворотные точки 2-3-4-5);

северная-западная часть: от улицы С.Садыковой по боковой границе земельного участка (поворотные точки 8-7-6-5);

северо-восточная часть: по улице С.Садыковой до пересечения с улицей Фатыха Карима по красной линии, по передней границе земельного участка (поворотные точки 8-1)

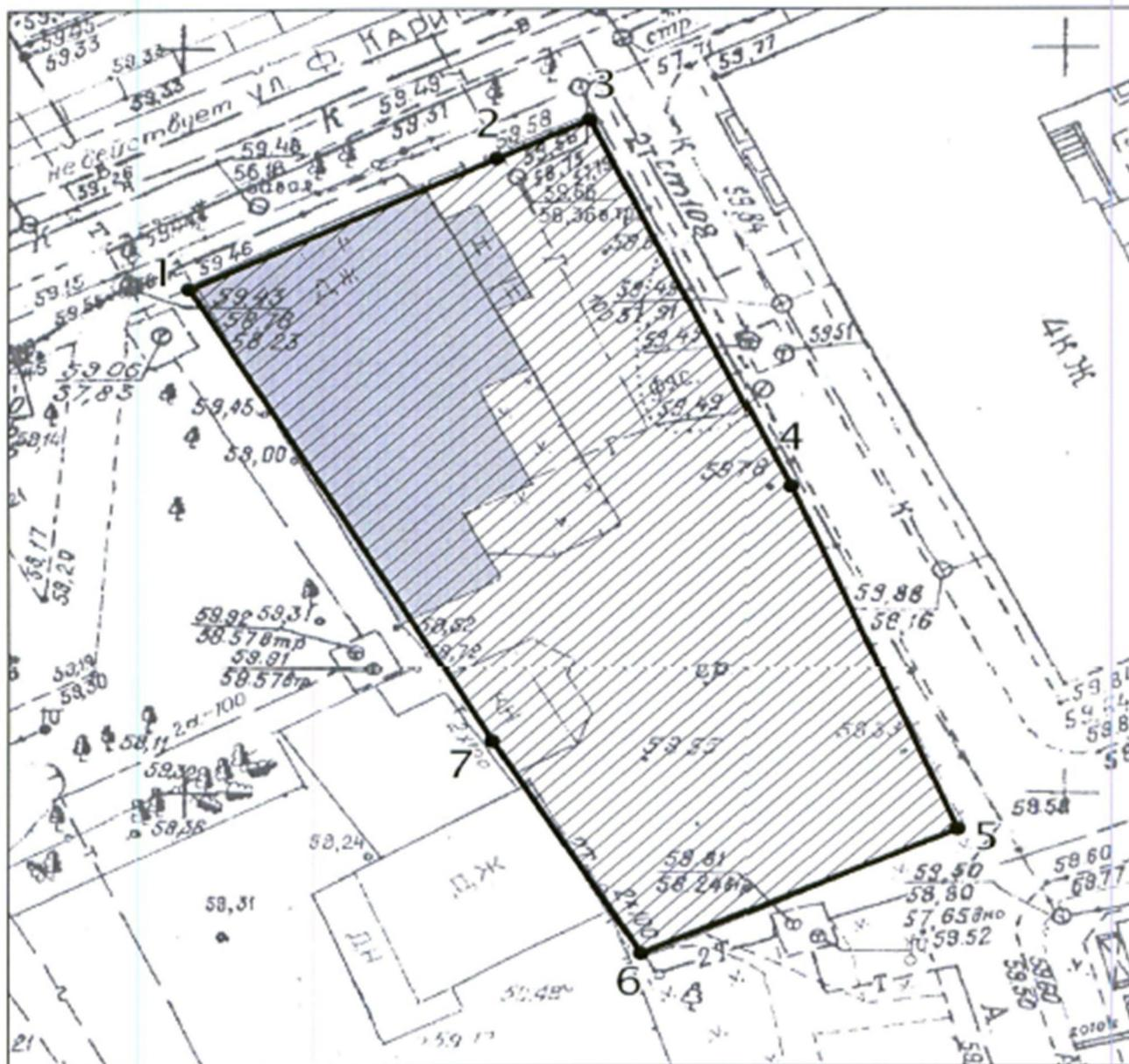
юго-восточная часть: по улице Фатыха Карима до пересечения с улицей С.Садыковой по красной линии, по передней границе земельного участка (поворотные точки 2-1).

Таблица поворотных точек

границ территории объекта культурного наследия местного (муниципального) значения «Медресе «Музаффария», 1888 г.», расположенного по адресу: г.Казань, ул. Сары Садыковой, д.6/22

Координаты точки в местной системе координат (МСК-16)			Координаты точки во Всемирной геодезической системе координат 1984 года (WGS-84)	
№	X	Y	северная широта В	восточная долгота L
1.	474467,29	1305074,43	55° 46' 39.22"	49° 06' 45.20"
2.	474450,57	1305043,48	55° 46' 38.68"	49° 06' 43.43"
3.	474464,56	1305036,41	55° 46' 39.13"	49° 06' 43.02"
4.	474462,39	1305032,40	55° 46' 39.06"	49° 06' 42.79"
5.	474475,37	1305025,76	55° 46' 39.48"	49° 06' 42.41"
6.	474482,19	1305037,61	55° 46' 39.70"	49° 06' 43.09"
7.	474489,63	1305051,02	55° 46' 39.94"	49° 06' 43.86"
8.	474493,65	1305056,77	55° 46' 40.07"	49° 06' 44.19"

19. Карта (схема) границ территории объекта культурного наследия местного (муниципального) значения «Дом Беркутова, начало XX века», расположенного по адресу: г.Казань, ул. Фатыха Карима, д.11.



Условные обозначения:

-  объект культурного наследия
-  территория объекта культурного наследия

Топографический план объекта культурного наследия

Картографическое описание границ территории объекта культурного наследия местного (муниципального) значения «Дом Беркутова, начало XX века», расположенного по адресу: г.Казань, ул. Фатыха Карима, д.11

Граница территории объекта культурного наследия местного (муниципального) значения проходит следующим образом:

юго-западная часть: от улицы Фатыха Карима по боковой границе земельного участка (поворотные точки 1-7-6);

северная-западная часть: по улице Фатыха Карима по красной линии, по передней границе земельного участка (поворотные точки 1-2);

северо-восточная часть: от улицы Фатыха Карима по красной линии, по передней границе земельного участка (поворотные точки 3-4-5);

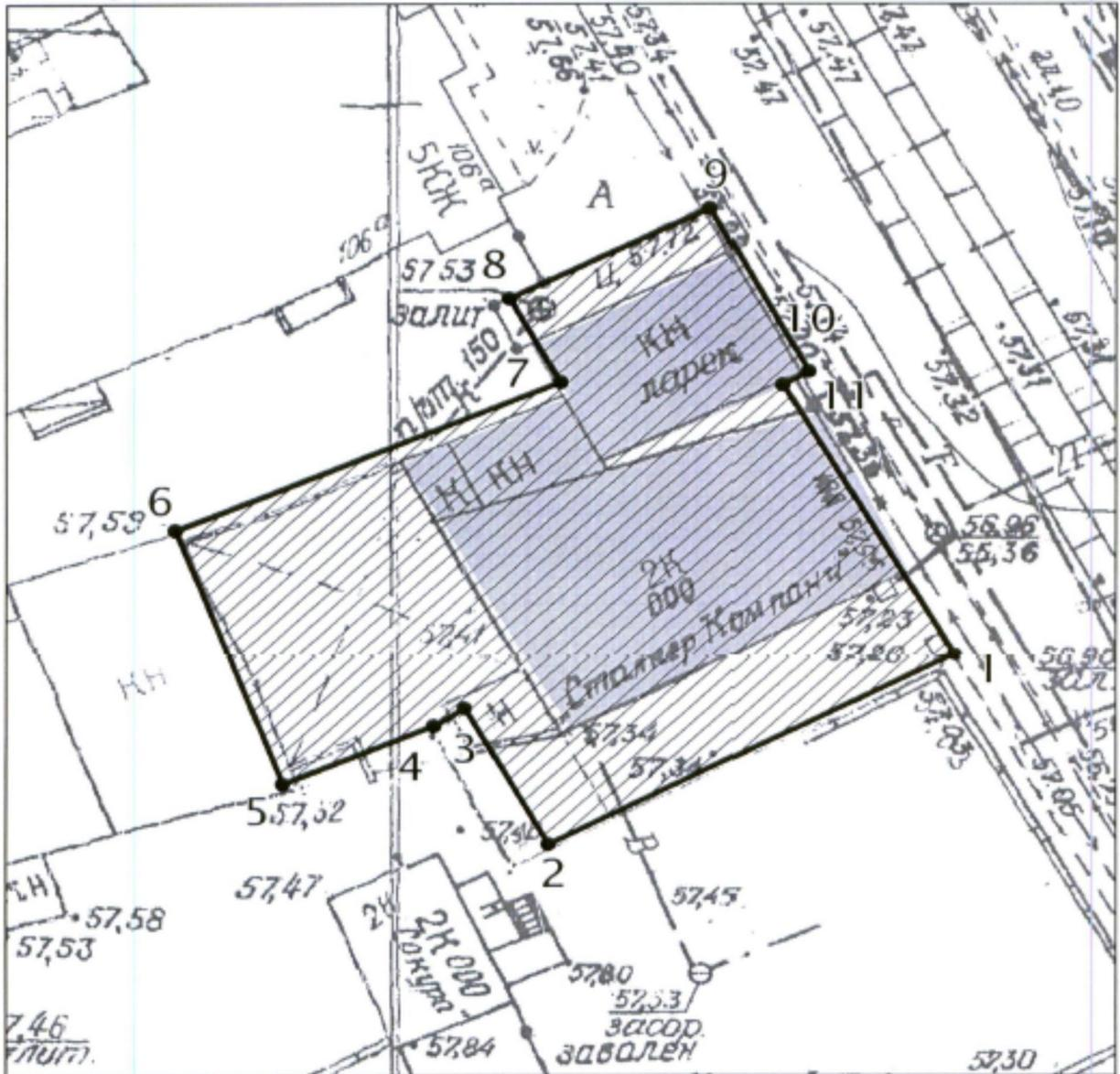
юго-восточная часть: по внутриквартальной границе земельного участка (поворотные точки 6-5).

Таблица поворотных точек

границ территории объекта культурного наследия местного (муниципального) значения «Дом Беркутова, начало XX века», расположенного по адресу: г.Казань, ул. Фатыха Карима, д.11

Координаты точки в местной системе координат (МСК-16)			Координаты точки во Всемирной геодезической системе координат 1984 года (WGS-84)	
№	X	Y	северная широта В	восточная долгота L
1.	474551,46	1305295,33	55° 46' 41.93"	49° 06' 57.88"
2.	474560,14	1305312,92	55° 46' 42.21"	49° 06' 58.89"
3.	474562,62	1305318,15	55° 46' 42.29"	49° 06' 59.19"
4.	474538,20	1305329,51	55° 46' 41.50"	49° 06' 59.84"
5.	474515,01	1305338,95	55° 46' 40.75"	49° 07' 00.38"
6.	474506,64	1305321,18	55° 46' 40.48"	49° 06' 59.36"
7.	474520,86	1305312,62	55° 46' 40.94"	49° 06' 58.87"

20. Карта (схема) границ территории объекта культурного наследия местного (муниципального) значения «Флигель дома Юнусова, конец XIX века», расположенного по адресу: г.Казань, ул. Габдуллы Тукая, д.108.



Условные обозначения:

 объект культурного наследия

 территория объекта культурного наследия

Топографический план объекта культурного наследия

Картографическое описание границ территории объекта культурного наследия местного (муниципального) значения «Флигель дома Юнусова, конец XIX века», расположенного по адресу: г.Казань, ул. Габдуллы Тукая, д.108

Граница территории объекта культурного наследия местного (муниципального) значения проходит следующим образом:

юго-западная часть: по внутриквартальной границе земельного участка (поворотные точки 6-5-4-3-2);

северная-западная часть: от улицы Г.Тукая по боковой границе земельного участка (поворотные точки 9-8-7-6);

северо-восточная часть: по улице Г.Тукая по боковой линии, по передней границе земельного участка (поворотные точки 9-10-11-1);

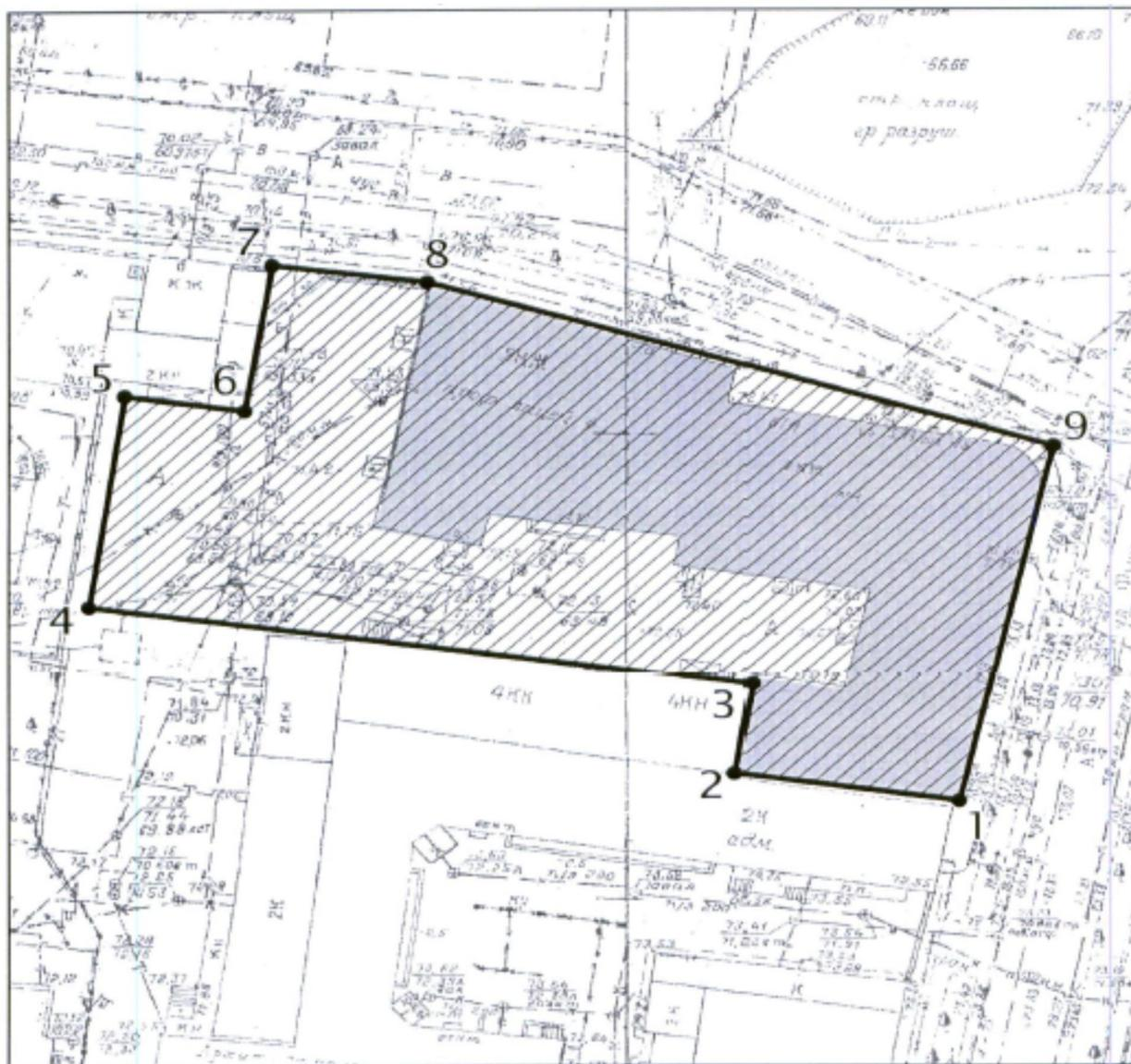
юго-восточная часть: от улицы Г.Тукая по боковой границе земельного участка (поворотные точки 1-2).

Таблица поворотных точек

границ территории объекта культурного наследия местного (муниципального) значения «Флигель дома Юнусова, конец XIX века», расположенного по адресу: г.Казань, ул. Габдуллы Тукая, д.108

Координаты точки в местной системе координат (МСК-16)			Координаты точки во Всемирной геодезической системе координат 1984 года (WGS-84)	
№	X	Y	северная широта В	восточная долгота L
1.	473989,78	1305520,35	55° 46' 23.76"	49° 07' 10.75"
2.	473979,87	1305502,41	55° 46' 23.44"	49° 07' 09.72"
3.	473986,97	1305498,57	55° 46' 23.67"	49° 07' 09.50"
4.	473986,04	1305497,17	55° 46' 23.64"	49° 07' 09.42"
5.	473982,94	1305490,55	55° 46' 23.54"	49° 07' 09.04"
6.	473996,24	1305485,65	55° 46' 23.97"	49° 07' 08.76"
7.	474003,68	1305502,90	55° 46' 24.21"	49° 07' 09.75"
8.	474008,01	1305500,63	55° 46' 24.35"	49° 07' 09.62"
9.	474012,66	1305509,52	55° 46' 24.50"	49° 07' 10.13"
10.	474004,31	1305513,88	55° 46' 24.23"	49° 07' 10.38"
11.	474003,69	1305512,67	55° 46' 24.21"	49° 07' 10.31"

21. Карта (схема) границ территории объекта культурного наследия местного (муниципального) значения «Здание женского духовного училища, первая половина XIX века», расположенного по адресу: г.Казань, ул. Карла Фукса/Бехтерева, д.11/6.



Условные обозначения:

-  объект культурного наследия
-  территория объекта культурного наследия

Топографический план объекта культурного наследия

Картографическое описание границ территории объекта культурного наследия местного (муниципального) значения «Здание женского духовного училища, первая половина XIX века», расположенного по адресу: г.Казань, ул. Карла Фукса/Бехтерева, д.11/6

Граница территории объекта культурного наследия местного (муниципального) значения проходит следующим образом:

юго-западная часть: от улицы К.Фукса по боковой границе земельного участка (поворотные точки 1-2-3-4);

северная-западная часть: от улицы Бехтерева по боковой границе земельного участка (поворотные точки 7-6-5-4);

северо-восточная часть: по улице Бехтерева до пересечения с улицей К.Фукса по красной линии, по передней границе земельного участка (поворотные точки 7-8-9);

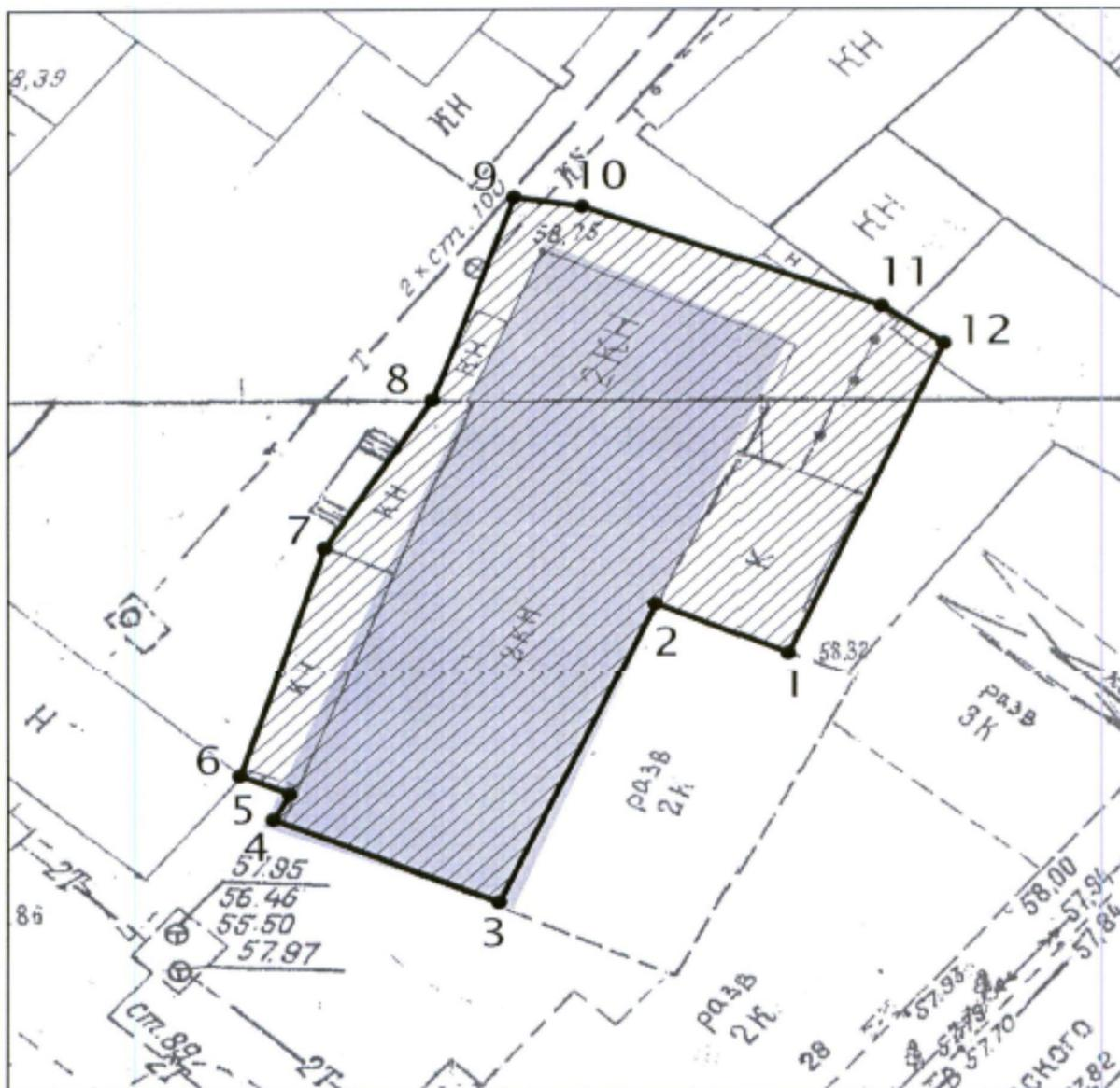
юго-восточная часть: по улице К.Фукса до пересечения с улицей Бехтерева по красной линии, по передней границе земельного участка (поворотные точки 1-9).

Таблица поворотных точек

границ территории объекта культурного наследия местного (муниципального) значения «Здание женского духовного училища, первая половина XIX века», расположенного по адресу: г.Казань, ул. Карла Фукса/Бехтерева, д.11/6

Координаты точки в местной системе координат (МСК-16)			Координаты точки во Всемирной геодезической системе координат 1984 года (WGS-84)	
№	X	Y	северная широта В	восточная долгота L
1.	476778,18	1305522,46	55° 47' 53.92"	49° 07' 11.07"
2.	476781,25	1305502,43	55° 47' 54.02"	49° 07' 09.92"
3.	476790,84	1305503,98	55° 47' 54.33"	49° 07' 10.01"
4.	476799,43	1305443,69	55° 47' 54.61"	49° 07' 06.55"
5.	476822,01	1305446,98	55° 47' 55.34"	49° 07' 06.74"
6.	476820,47	1305457,78	55° 47' 55.29"	49° 07' 07.36"
7.	476835,94	1305460,37	55° 47' 55.79"	49° 07' 07.51"
8.	476834,10	1305474,49	55° 47' 55.73"	49° 07' 08.32"
9.	476816,54	1305530,95	55° 47' 55.16"	49° 07' 11.56"

22. Карта (схема) границ территории объекта культурного наследия местного (муниципального) значения «Дом жилой, XVII-XVIII века», расположенного по адресу: г.Казань, ул. Чернышевского, д.28.



Условные обозначения:

 объект культурного наследия

 территория объекта культурного наследия

Топографический план объекта культурного наследия

Картографическое описание границ территории объекта культурного наследия местного (муниципального) значения «Дом жилой, 17-18 вв.», расположенного по адресу: г.Казань, ул. Чернышевского, д.19

Граница территории объекта культурного наследия местного (муниципального) значения проходит следующим образом:

юго-западная часть: по внутриквартальной границе участка (поворотные точки 3-4-5-6);

северная-западная часть: по внутриквартальной границе участка (поворотные точки 6-7-8-9);

северо-восточная часть: по внутриквартальной границе участка (поворотные точки 9-10-11-12);

юго-восточная часть: по внутриквартальной границе участка (поворотные точки 3-2-1-12).

Таблица поворотных точек

границ территории объекта культурного наследия местного (муниципального) значения «Дом жилой, 17-18 вв.», расположенного по адресу: г.Казань, ул. Чернышевского, д.19

Координаты точки в местной системе координат (МСК-16)			Координаты точки во Всемирной геодезической системе координат 1984 года (WGS-84)	
№	X	Y	северная широта В	восточная долгота L
1.	475852,74	1304620,12	55° 47' 24.03"	49° 06' 19.22"
2.	475855,52	1304613,67	55° 47' 24.12"	49° 06' 18.85"
3.	475838,81	1304606,19	55° 47' 23.58"	49° 06' 18.42"
4.	475843,44	1304595,21	55° 47' 23.73"	49° 06' 17.79"
5.	475844,67	1304595,91	55° 47' 23.77"	49° 06' 17.83"
6.	475845,60	1304593,47	55° 47' 23.80"	49° 06' 17.69"
7.	475858,59	1304597,64	55° 47' 24.22"	49° 06' 17.93"
8.	475866,64	1304602,85	55° 47' 24.48"	49° 06' 18.23"
9.	475877,78	1304606,85	55° 47' 24.84"	49° 06' 18.46"
10.	475877,47	1304610,16	55° 47' 24.83"	49° 06' 18.65"
11.	475871,92	1304624,46	55° 47' 24.65"	49° 06' 19.47"
12.	475869,76	1304627,59	55° 47' 24.58"	49° 06' 19.65"

Приложение № 2
к приказу Комитета
Республики Татарстан
по охране объектов культурного
наследия
от « 05 » 08 2019 № 76-П

Режим использования

территории объектов культурного наследия местного (муниципального) значения,
расположенных на территории города Казани

В границах территории объектов культурного наследия местного (муниципального) значения, расположенных на территории города Казани, **разрешается:**

- проведение работ по сохранению объекта культурного наследия на основании задания на проведение указанных работ, разрешения на проведение указанных работ, выданных органом местного самоуправления в области сохранения, использования, популяризации и государственной охраны объектов культурного наследия, проектной документации на проведение работ по сохранению объекта культурного наследия, согласованной с органом местного самоуправления в области сохранения, использования, популяризации и государственной охраны объектов культурного наследия, а также при условии осуществления технического, авторского надзора и государственного надзора в области охраны объектов культурного наследия за их проведением.

В случае, если при проведении работ по сохранению объекта культурного наследия затрагиваются конструктивные и другие характеристики надежности и безопасности объекта, указанные работы проводятся в соответствии с требованиями Федерального закона от 25 июня 2002 г. № 73-ФЗ "Об объектах культурного наследия (памятниках истории и культуры) народов Российской Федерации" (далее – Федеральный закон) и Градостроительного кодекса Российской Федерации;

- проведение в порядке и случаях, предусмотренных Федеральным законом, изыскательных, проектных, земляных, мелиоративных, хозяйственных и иных работ, в том числе:

- снос диссонирующих объектов (поздние пристройки);
- озеленение и благоустройство территории, ведение приусадебного хозяйства;
- прокладка и реконструкция дорожных и инженерных коммуникаций, не нарушающих целостность объекта культурного наследия и не создающих угрозы его повреждения, разрушения или уничтожения, угрозы пожара;
- проведение археологических полевых работ;
- ведение хозяйственной деятельности, не противоречащей требованиям обеспечения сохранности объекта культурного наследия и позволяющей обеспечить функционирование объекта культурного наследия в современных условиях.

В границах территории объектов культурного наследия местного (муниципального) значения, расположенных на территории города Казани, **запрещается:**

- строительство объектов капитального строительства;
- увеличение объемно-пространственных характеристик существующих на территории объекта культурного наследия объектов капитального строительства;
- искажение традиционных характеристик эволюционно сложившейся композиции застройки исторического владения;
- изменение характеристик городского и природного ландшафта, композиционно связанного с объектом культурного наследия.

В границах территории объектов культурного наследия местного (муниципального) значения, расположенных на территории города Казани, **обеспечивается:**

- запрет или ограничение движения транспортных средств, в случае, если движение транспортных средств создает угрозу нарушения целостности и сохранности объекта культурного наследия, в порядке, установленном Законом Республики Татарстан от 1 апреля 2005 года № 60-ЗРТ «Об объектах культурного наследия в Республике Татарстан»;
- доступность объекта культурного наследия в целях его экспонирования, сохранения его традиционного визуального восприятия с основных видовых точек и смотровых площадок в соответствии с Федеральным законом;
- реализация мер пожарной безопасности;
- реализация мер экологической безопасности;
- защита объекта культурного наследия от динамических воздействий.